

INFORMATOR



**NOWA SIĘĆ
SZKÓŁ PODSTAWOWYCH
W BIAŁYMSTOKU**



ROK SZKOLNY 2017/18

Szanowni Rodzice, Szanowni Uczniowie,

przekazujemy Państwu informator edukacyjny, w którym zamieściliśmy wszelkie niezbędne informacje dotyczące białostockich szkół podstawowych. Mam nadzieję, że ułatwi on poznanie aktualnej sieci placówek edukacyjnych i pozwoli sprawnie wejść w nową, szkolną rzeczywistość, po zmianach obowiązujących od 1 września 2017 roku.

Zależy nam na tym, aby zapewnić rodzicom i dzieciom rozwiązania przystępne i ułatwiające przejście z sześcioklasowego systemu edukacyjnego na ośmioklasowy. Dobra orientacja w nowej sytuacji pozwoli najmłodszym łagodniej i w lepszej atmosferze rozpocząć naukę w następnym roku szkolnym. Mam nadzieję, że dzieciom, rodzicom i nauczycielom będzie towarzyszyć otwartość sprzyjająca nie tylko edukacji, ale też rozwijaniu pasji i zainteresowań.

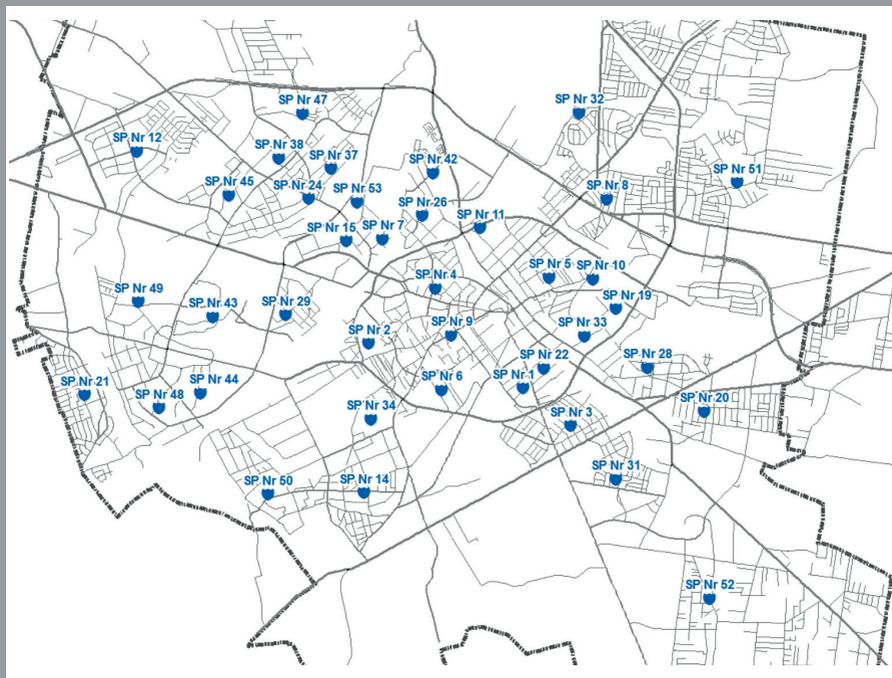
Wprowadzenie ośmioletniego trybu nauki w szkołach podstawowych spowoduje wygaszanie gimnazjów. Z tego powodu od nowego roku szkolnego na terenie Białegostoku będzie funkcjonować 9 nowych szkół podstawowych. W sumie najmłodszy białostoczanie będą uczyć się w 40 obwodowych placówkach szkolnych, obejmujących zasięgiem całe miasto.

Przyszli uczniowie klas pierwszych zostaną zapisani do szkół według nowych obwodów. Natomiast czwartoklasiści i siódmoklasiści będą mogli kontynuować naukę albo w dotychczasowych placówkach, albo w nowych. O wyborze szkoły mogą zdecydować rodzice, według potrzeb ich i dzieci. To elastyczne podejście, uwzględniające preferencje uczniów i rodziców, na pewno wpłynie na spokojniejsze i sprzyjające rozwojowi dostosowanie się do nowych warunków edukacyjnych. Jestem jednocześnie przekonany, że niniejszy informator ułatwi podjęcie tych niezwykle ważnych decyzji.


Prezydent Miasta Białegostoku

NAJWAŻNIEJSZE ZMIANY OD 1 WRZEŚNIA 2017 R.:

- dotychczasowa sześcioletnia szkoła podstawowa stanie się ośmioletnią szkołą podstawową,
- w miejsce gimnazjów powstaną szkoły podstawowe,
- w Białymstoku będzie funkcjonować 40 szkół podstawowych,
- szkoły wracają do swoich „numerów” sprzed 1999 r.



SIEĆ SZKÓŁ PODSTAWOWYCH W ROKU SZKOLNYM 2017/2018

Już wkrótce rozpocznie się nowy etap w życiu szkół podstawowych Białegostoku. Zmiany w sieci placówek naszego Miasta, które zostaną wprowadzone 1 września 2017 roku, polegają przede wszystkim na tym, że dotychczasowe sześcioletnie szkoły podstawowe staną się szkołami ośmioletnimi, zaś z mapy szkół znikną gimnazja. Proces wygaszania gimnazjów rozpocznie się 1 września 2017 roku, zaś zakończy 31 sierpnia 2019 r. W roku 2019 do szkół ponadpodstawowych trafią pierwsi absolwenci ośmioletnich podstawówek.

To jednak dopiero za dwa lata... A co nas czeka już wkrótce?

1 września 2017 roku rozpocznie swoją działalność czterdzieści obwodowych szkół podstawowych, z czego dziewięć to nowoutworzone placówki, które powstaną z wygaszanych gimnazjów. Osiem szkół podstawowych „wraca” do numeracji sprzed roku 1999. Są to: SP 9, SP 10, SP 22, SP 24, SP 33, SP 38, SP 42, SP 48. Na mapie pojawia się także nowa placówka – Szkoła Podstawowa nr 53.

Szanowni Czytelnicy, oddajemy w Państwa ręce syntetyczny **Informator o sieci szkół podstawowych w Białymstoku**, aby „oswoić” obraz systemu, który już wkrótce będzie obowiązywał w całej Polsce. Uczniowie przyszłych klas pierwszych pójdą do szkół podstawowych zgodnie z nowym obwodem. Czwartoklasiści znajdą swoje miejsce w szkołach, w których uczyli się dotychczas, lub – jeśli taka będzie wola Rodziców – w szkole, która powstała z wygaszanego gimnazjum. Podobna sytuacja zaistnieje w przypadku uczniów przyszłych klas siódmych.

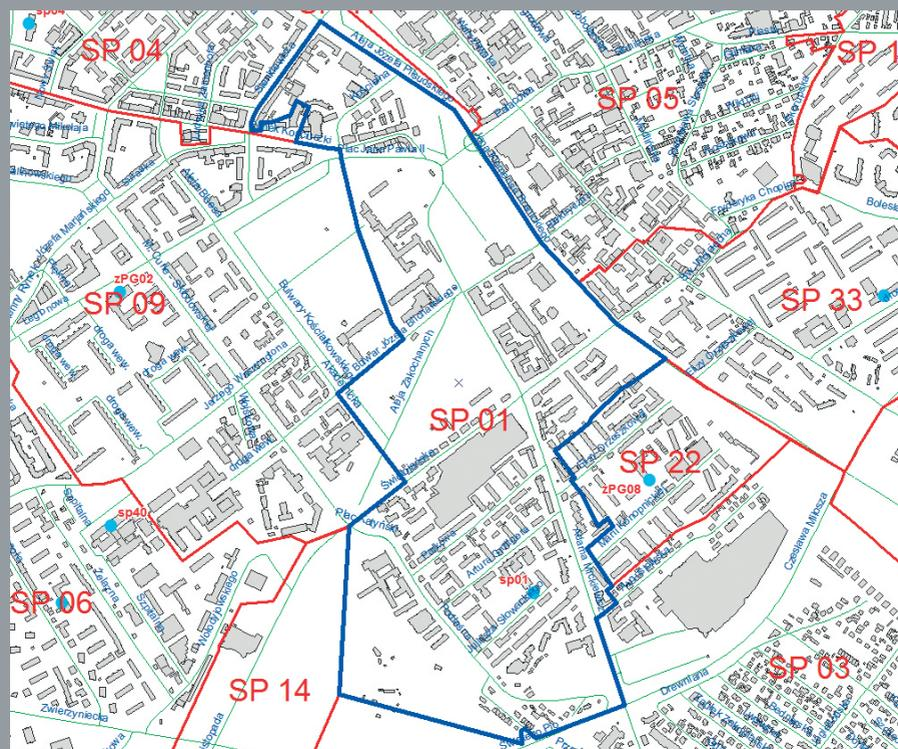
Mamy nadzieję, że wspólnie bezpiecznie przejdziemy drogę nietłatych zmian. Jako organ prowadzący zrobimy wszystko, co się mieści w granicach prawa, aby wyjść naprzeciw oczekiwaniom Uczniów i ich Rodziców, do których szkoły zadresują swoją ofertę edukacyjno-wychowawczą. Wierzmy, że rozumiejąc siebie nawzajem, stworzymy w naszych szkołach atmosferę nauki i pracy, sprzyjającą rozwijaniu pasji i zainteresowań z maksymalnym wykorzystaniem potencjału naszych dzieci.

Szkoła Podstawowa Nr 1 im. Juliusza Słowackiego

ul. Juliusza Słowackiego 4, 15-229 Białystok

OBWÓD OBEJMUJE ULICE:

Artura Grottgera, Jana Kilińskiego, Juliusza Słowackiego, Kościelną, Parkową, Plac Jana Pawła II, Podleśną oraz części ulic: Adama Mickiewicza (nr nieparzyste 1 - 37, nr parzyste 2 - 50), Alei Piłsudskiego nr 44, Białowieskiej (nr 2 i 6), Elektrycznej (od nr 12), Przemysłowej (do nr 10), Sienkiewicza (nr parzyste 4 - 26A), Świętojańskiej (nr parzyste 12 - 32).

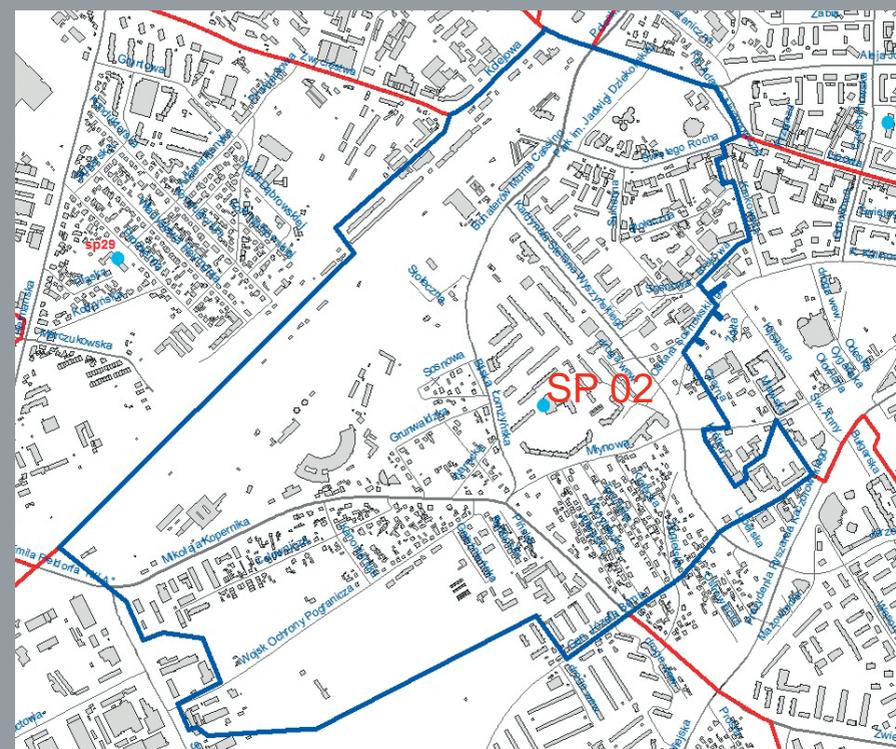


Szkoła Podstawowa Nr 2 im. Ks. Jana Twardowskiego

ul. Bohaterów Monte Cassino 25, 15-873 Białystok

OBWÓD OBEJMUJE ULICE:

Bohaterów Monte Cassino, Bydgoską, Celowniczą, Ciechanowską, Depową, Gnieźnieńską, Grunwaldzką, Jana Kochanowskiego, Kanonierską, Kardynała Stefana Wyszyńskiego, Kielecką, Ks. Adama Abramowicza, Kurpiowską, Łomżyńską, Marmurową, Mohylowską, Pińską, Sosnową, Stołeczną, Sukienną, Szczuczynską, Świętego Rocha, Toruńską, Warecką, Witebską oraz części ulic: Angielskiej (nr nieparzyste 1 - 21/2 i nr parzyste do 26 A), Brukowej (nr parzyste), Czarnej (nr parzyste), Gen. Józefa Bema (nr parzyste do nr 66), Mikołaja Kopernika (nr parzyste od nr 14 i nr nieparzyste od nr 21), Młynowej (nr nieparzyste od 35 i nr parzyste od nr 60 do końca), Kolejowej (nr nieparzyste).

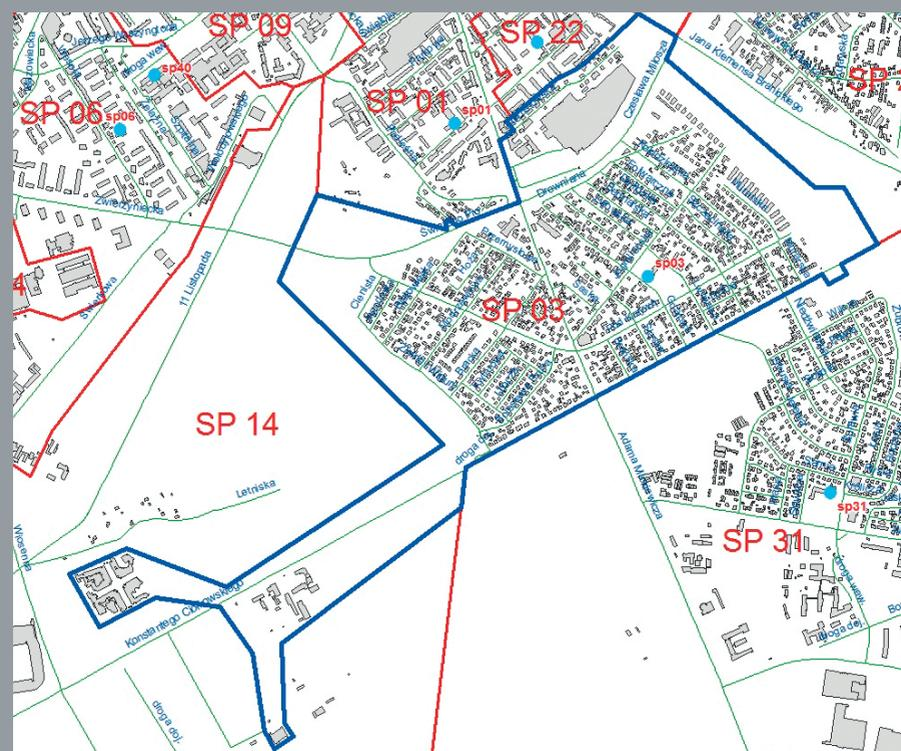


Szkoła Podstawowa Nr 3 im. Adama Mickiewicza

ul. Gdańska 23/1, 15-249 Białystok

OBWÓD OBEJMUJE ULICE:

Augustowską, Bednarską, Bolesława Prusa, Bracką, Brańską, Cienistą, Czesława Miłosza, Dojlidzką, Drewnianą, Folwarczną, Gdańską, Gliwicką, Hożą, Jagiellońską, Jagodową, Kołodziejską, Księżycową, Kwiatową, Lwowską, Ładną, Modrzewiową, Murarską, Pod Krzywą, Romantyczną, Saską, Szczecińską, Śląską, Uroczą, Zaulek Bracki, Zaulek Zakopiański, Żwirki i Wigury oraz części ulic: Adama Mickiewicza (nr nieparzyste od nr 39 – 91 oraz nr parzyste 54A – 102), Białowieskiej (z wyjątkiem nr 2 i 6), Konstantego Ciołkowskiego (nr nieparzyste do nr 53, nr parzyste do nr 4), Przemysłowej (od nr 11), Zwierzynieckiej (od nr 25A).

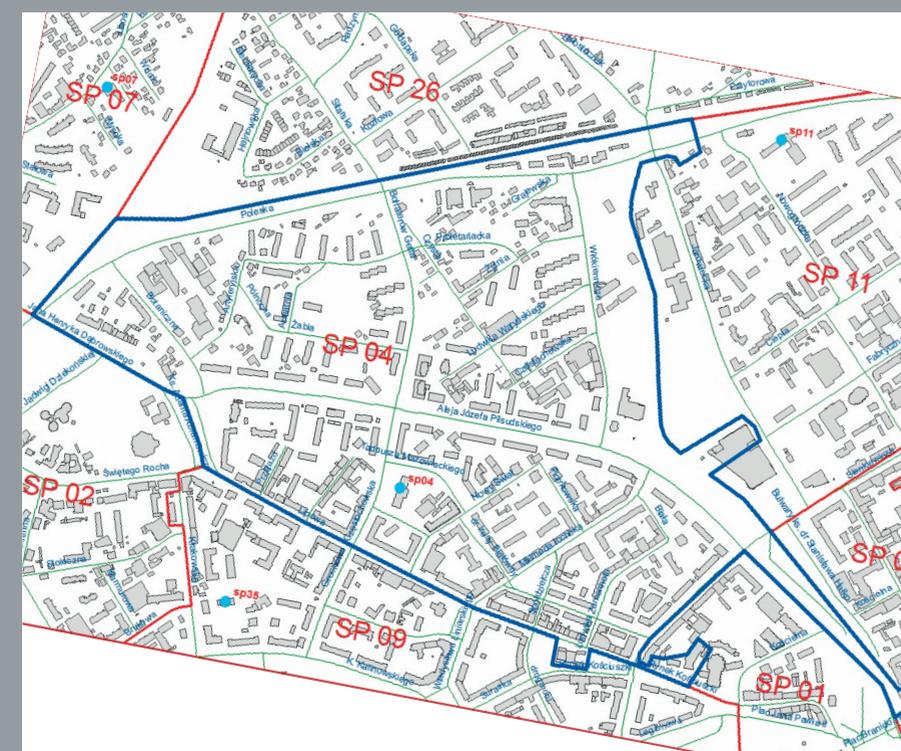


Szkoła Podstawowa Nr 4 im. Sybiraków

ul. Częstochowska 6 A, 15-459 Białystok

OBWÓD OBEJMUJE ULICE:

Artyleryjską, Białą, Bohaterów Getta, Botaniczną, Częstochowską, Czystą, dr Ireny Białówny, Grajewską, Jana Henryka Dąbrowskiego, Ludwika Waryńskiego, Ludwika Zamenhofs, Malmeda Icchoka, Nowy Świat, Piotrkowską, Proletariacką, Przejazd, Spółdzielczą, Włókienniczą, Żabią, Żytnią oraz części ulic: Alei Józefa Piłsudskiego (do nr 38), Lipowej (nr parzyste 2 – 34), Poleskiej (od nr 46), Rynek Kościuszki (nr parzyste), Sienkiewicza (nr nieparzyste od 3 do 9).

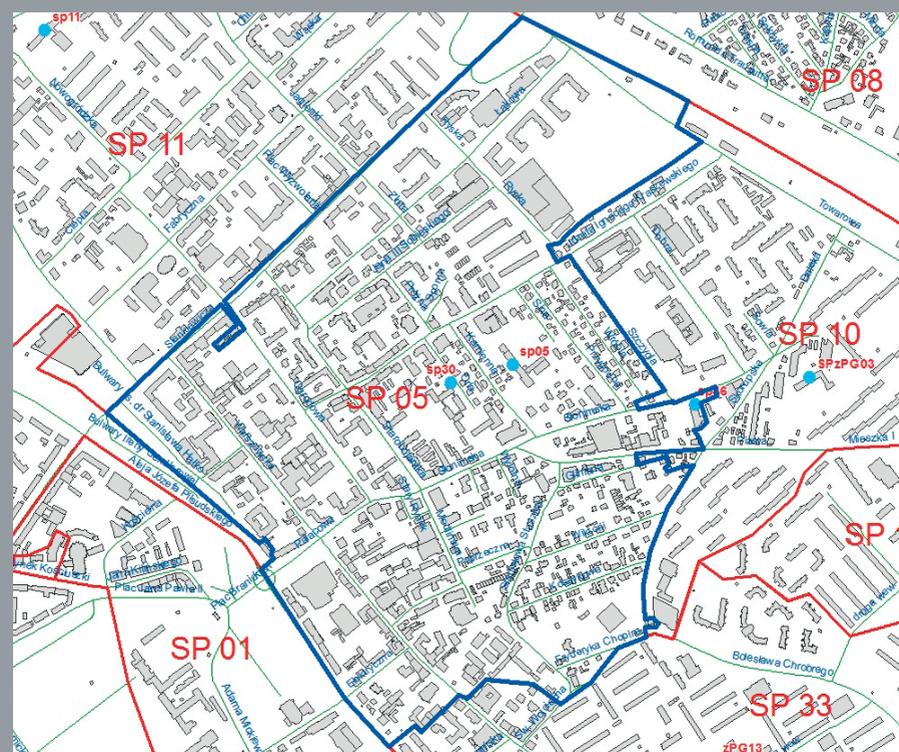


Szkoła Podstawowa Nr 5 im. Władysława Broniewskiego

ul. Kamienna 15, 15-021 Białystok

OBWÓD OBEJMUJE ULICE:

Fryderyka Chopina, Glinianą, Jana III Sobieskiego, Kamienną, Koszykową, Łąkową, Modlińską, Orłą, Pałacową, Poprzeczną, Prózną, Przygodną, Ryską, Siłą, Sporną, Stanisława Bukowskiego, Stanisława Staszica, Starobojarską, Stary Rynek, Szczygłą, Wiktorii, Wróblą, Wylotną, Żółtą, oraz części ulic: Elektrycznej do nr 9, Jana Klemensa Branickiego (nr nieparzyste 1 - 17/2), Józefa Ignacego Kraszewskiego do nr 26, Ogrodowej od nr 10, Piasta do nr 21, Sienkiewicza nr parzyste od 28, Skorupskiej do nr 19A, Słonimskiej do nr 41, Warszawskiej (nr nieparzyste 1 - 59 oraz nr parzyste 2 - 46A).

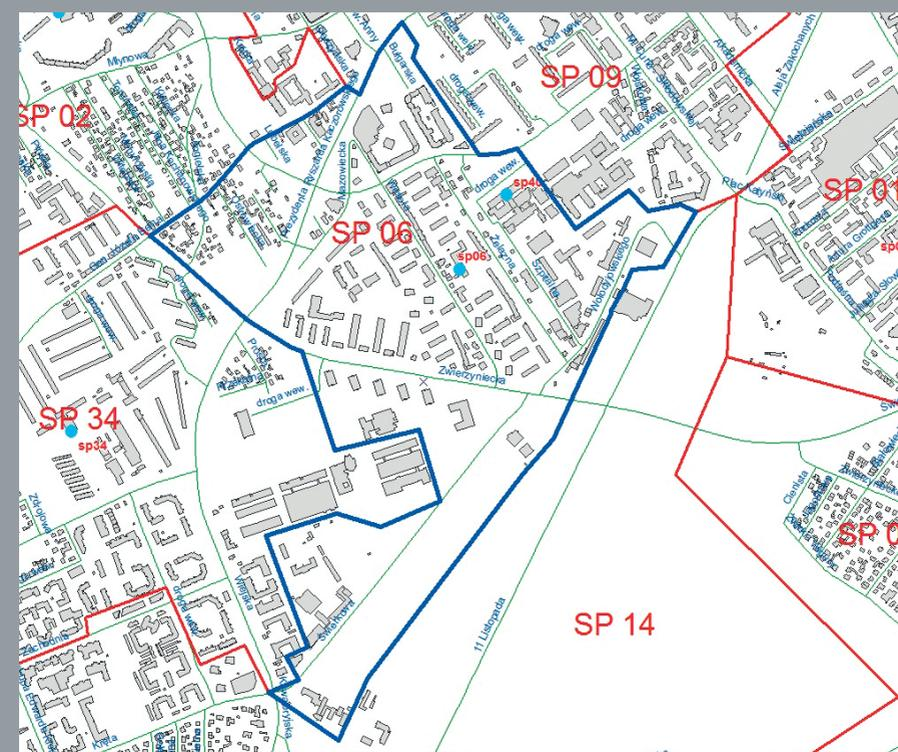


Szkoła Podstawowa Nr 6 im. Jarosława Iwaszkiewicza

ul. Wesoła 11 A, 15-307 Białystok

OBWÓD OBEJMUJE ULICE:

Chełmską, Lubelską, Łukowską, Mazowiecką, Ostrowiecką, Prezydenta Ryszarda Kaczorowskiego, Przechodnią, Szpitalną, Świerkową, Wesołą, Wołodajewskiego, Żelazną oraz części ulic: Angielskiej (nr nieparzyste od 21/3 do 27 i nr parzyste od 28 do 32), Gen. Józefa Bema (nr nieparzyste 1 - 61/1), Jerzego Waszyngtona (nr nieparzyste od 17, nr parzyste od 24A), Mikołaja Kopernika (nr parzyste do 6B) Zwierzynieckiej (do nr 21/1).

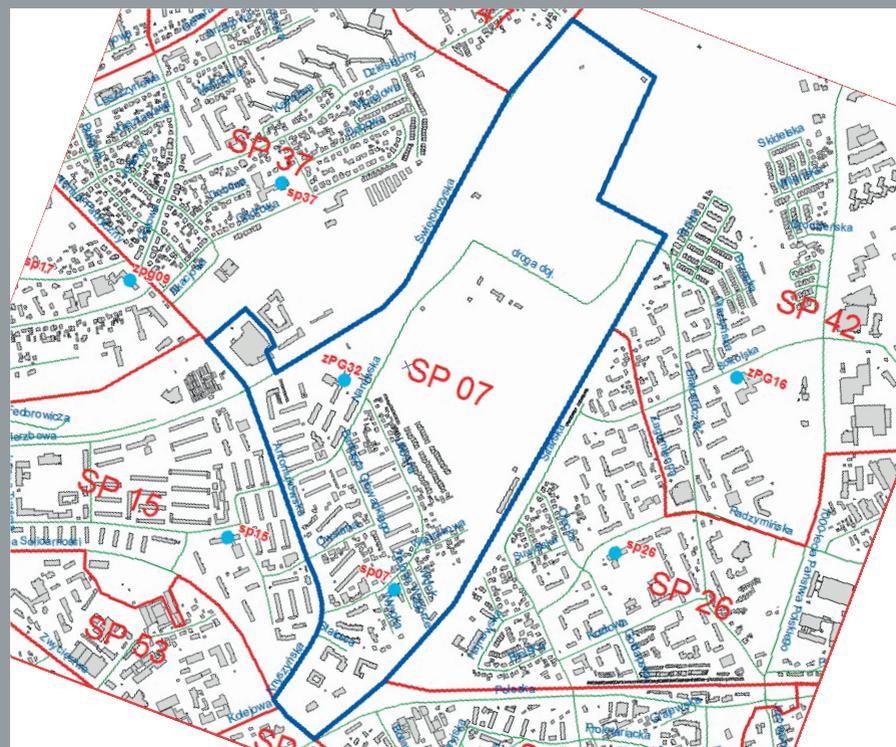


Szkoła Podstawowa Nr 7 im. Hugona Kołłątaja

ul. Wiatrakowa 18, 15-827 Białystok

OBWÓD OBEJMUJE ULICE:

Bartosza Głowackiego, Knyszyńską, Narewską, Owsianą, Stalową, Ukośną, Wiatrakową, Widok, Wysoką, Zielone Wzgórze oraz części ulic: Antoniukowskiej (nr parzyste do nr 58), Świętokrzyskiej (nr parzyste).

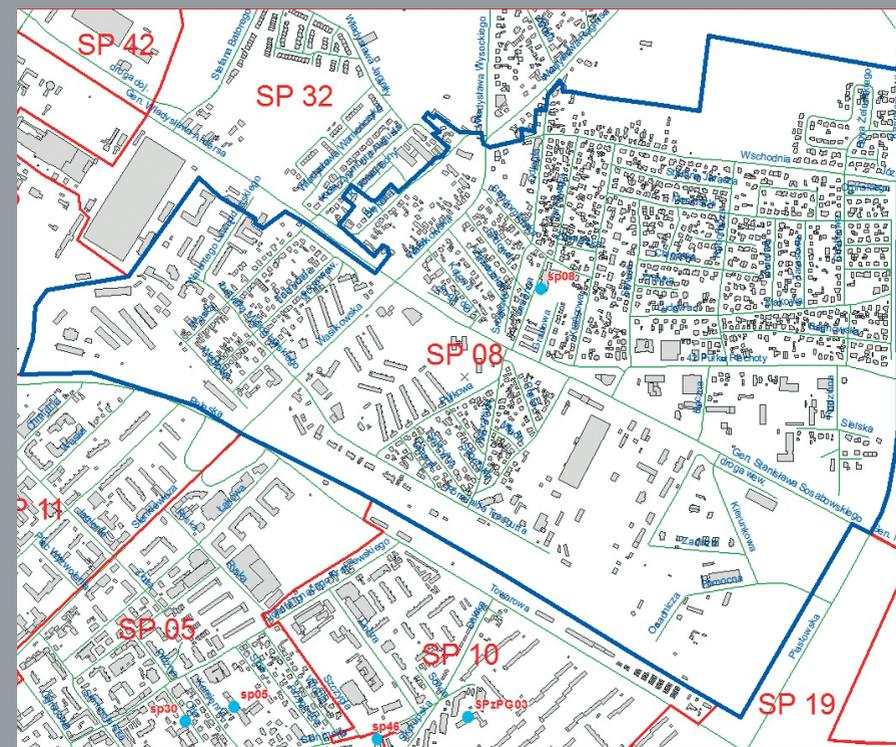


Szkoła Podstawowa Nr 8 im. Świętego Kazimierza Królewicza

ul. Jesienna 8, 15 – 151 Białystok

OBWÓD OBEJMUJE ULICE:

Bagnowską, Błękitną, Boczna, Boya Żeleńskiego, Chabrową, Chłopską, Ciasną, Gen. Stanisława Sosabowskiego, Gradową, Grażyny Bacewicz, Harnasiów, Jesienną, Kaprałską, Kazimierza Wyki, Kątową, Krańcową, Księdza Aleksandra Syczewskiego, Ludową, Ludwika Mierosławskiego, Makową, Młodą, Odległą, Ogińskiego, Osadniczą, Pionierską, Pułkową, Pustą, Robotniczą, Rodzinną, Romualda Traugutta, Sadową, Sandomierską, Saperską, Sąsiedzka, Sekcyjną, Sielską, Siewną, Stanisława Leca, Stefana Jaracza, Środkową, Tarasową, Tarnowską, Wacława Siedleckiego, Walentego Lewandowskiego, Wasilkowską, Węglową, Wieniawskiego, Władysława Łokietka, Wschodnią, Xawerego Dunikowskiego, Zacisze, Zawadzka, Żniwną, Żołnierską, Żwirową oraz części ulic: 42 Pułku Piechoty (nr parzyste 2 – 34, nr nieparzyste 3 – 93), Fabrycznej (nr parzyste od 52 do końca i nr nieparzyste od 89 do końca), Józefa Chelmońskiego (nr 2), Moniuszki (nr parzyste od 46 do końca, nr nieparzyste od 55 do końca), Wąskiej (od nr 28).

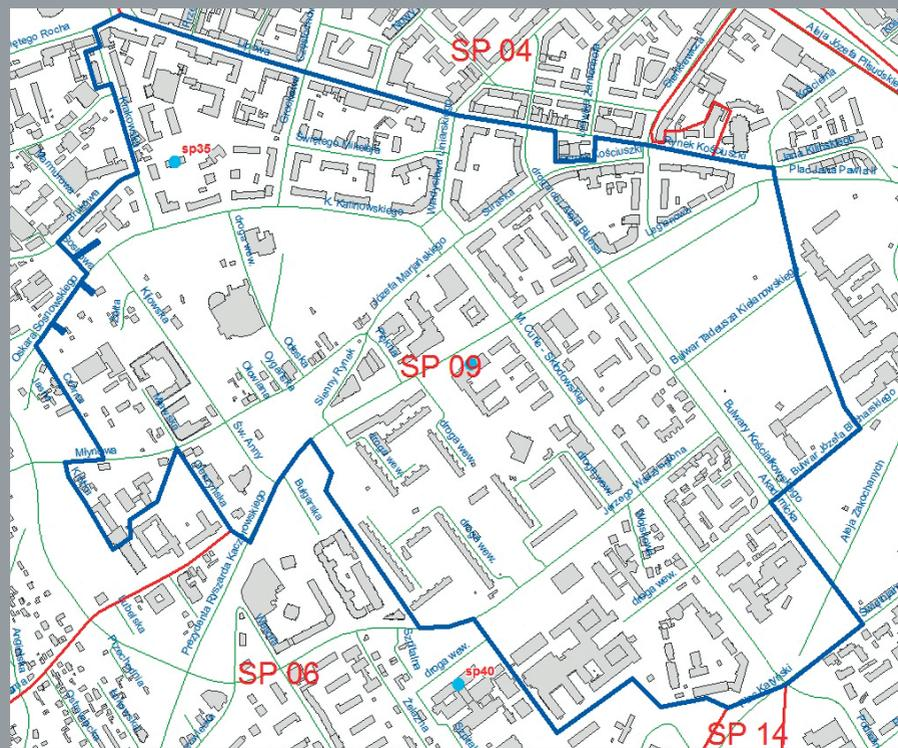


Szkoła Podstawowa Nr 9

ul. Legionowa 7, 15-281 Białystok

OBWÓD OBEJMUJE ULICE:

Akademicką, Cieszyńską, Cygańską, Grochową, Józefa Marjańskiego, K. Kalinowskiego, Kijowską, Krakowską, Legionową, M. Curie-Skłodowskiej, Mławską, Odeską, Ołowianą, Oskara Sosnowskiego, Piękną, Plac Uniwersytecki, Sienny Rynek, Suraską, Świętego Mikołaja, Tadeusza Czackiego, Władysława Liniarskiego, Wojskową, Zygmunta Krasińskiego, Żółtą oraz części ulic: Brukowej (nr nieparzyste 3, 3A, 7, 9), Czarnej nr nieparzyste, Jerzego Waszyngtona (nr nieparzyste do 15A, nr parzyste do 24), Lipowej (nr nieparzyste 1 - 51), Młynowej (nr nieparzyste 7, 7B, 9, 17, 23, 27A, nr parzyste do 52/1), Rynek Kościuszki (nr nieparzyste), H. Sienkiewicza (do nr 2).

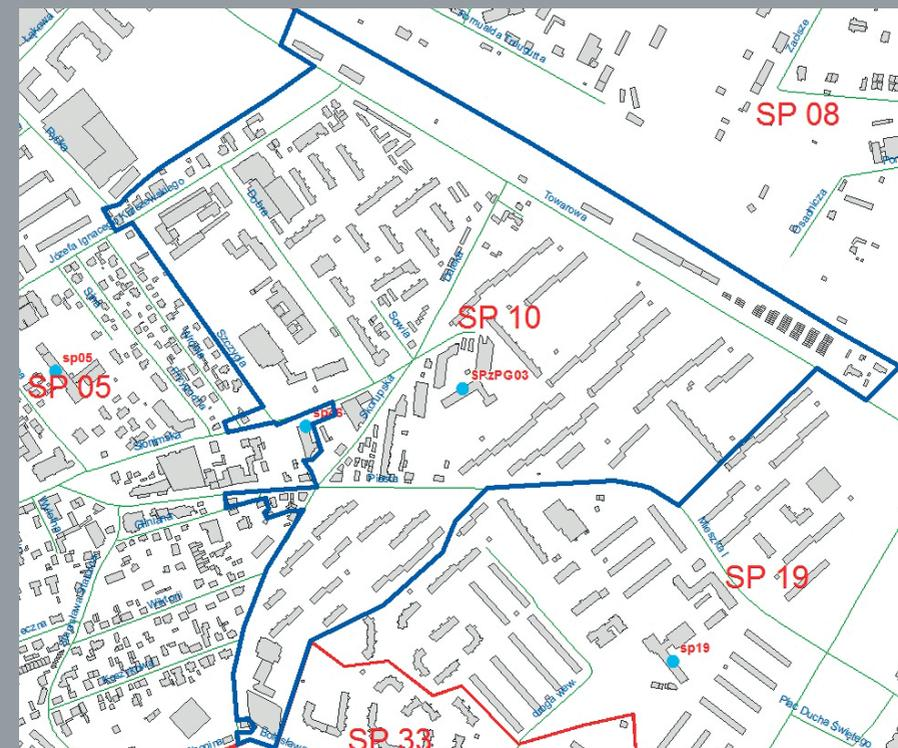


Szkoła Podstawowa Nr 10

ul. Spacerowa 6, 15-040 Białystok

OBWÓD OBEJMUJE ULICE:

Daleką, Dobrą, Sowią, Spacerową, Stefana Czarnieckiego oraz części ulic: Józefa Ignacego Kraszewskiego (od nr 26/1), Mieszka I (nr nieparzyste do 11 i 2/1), Piasta (od nr 23 do 54), Skorupskiej (od nr 20), Słonimskiej (od nr 42), Towarowej (nr parzyste do 16, nr nieparzyste).

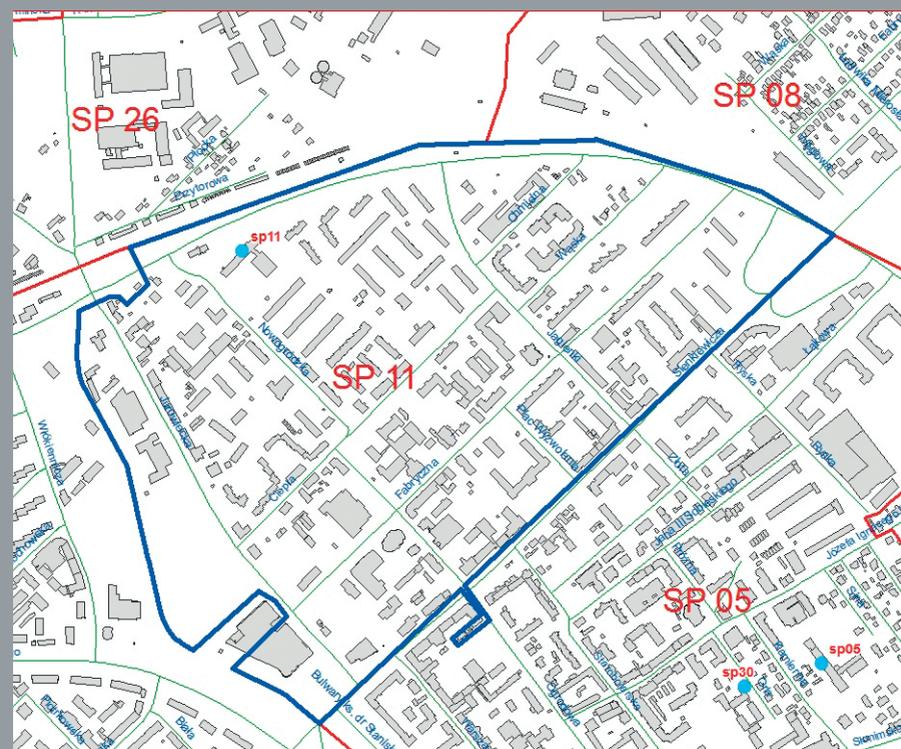


Szkoła Podstawowa Nr 11 z Oddziałami Integracyjnymi im. Kornela Makuszyńskiego

ul. Poleska 27, 15 – 476 Białystok

OBWÓD OBEJMUJE ULICE:

Chmielną, Ciepłą, Jagienki, Jurowiecką, Nowogródzką, Plac Wyzwolenia nr 4 oraz części ulic: Fabrycznej (od ul. Jurowieckiej do torów kolejowych: nr nieparzyste 1 – 57, nr parzyste 2 – 50), Ogrodowej (do nr 9/4), Poleskiej (do nr 45/1), Sienkiewicza (nr nieparzyste od 49), Wąskiej (do nr 25).

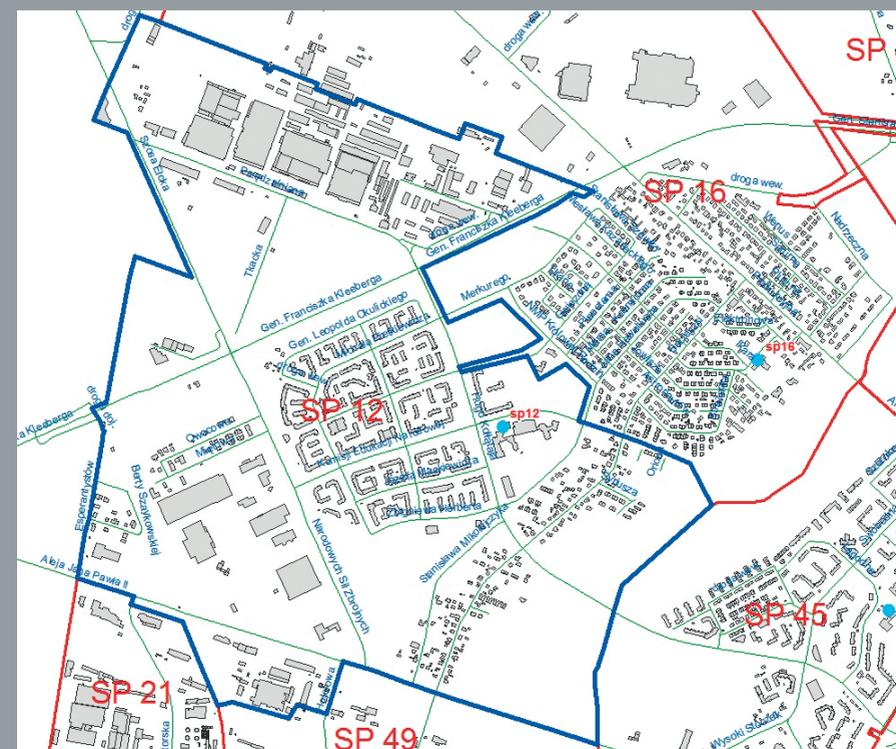


Szkoła Podstawowa Nr 12 im. Zygmunta Glogera

ul. Komisji Edukacji Narodowej 1 A, 15 – 687 Białystok

OBWÓD OBEJMUJE ULICE:

Antoniogo Grabowskiego, Berty Szaykowskiej, Esperantystów, Gen. Franciszka Kleeberga, Józefa Mackiewicza, Komisji Edukacji Narodowej, Ks. Witolda Pietkuna, Michała Pietkiewicza, Mętową, Narodowych Sił Zbrojnych, Oriona, Owocową, Prof. Andrzeja Stelmachowskiego, Rtm. Witolda Pileckiego, Przędzalnią, Stanisława Mikołajczyka, Syriusza, Szosę Elcką, Tkacką, Zbigniewa Herberta oraz części ulic: Alei Jana Pawła II (nr 79 - 102), Bacieczki (nr nieparzyste 47 - 131/2, nr parzyste 58 - 142), Hugo Kołłątaja (50 - 75).

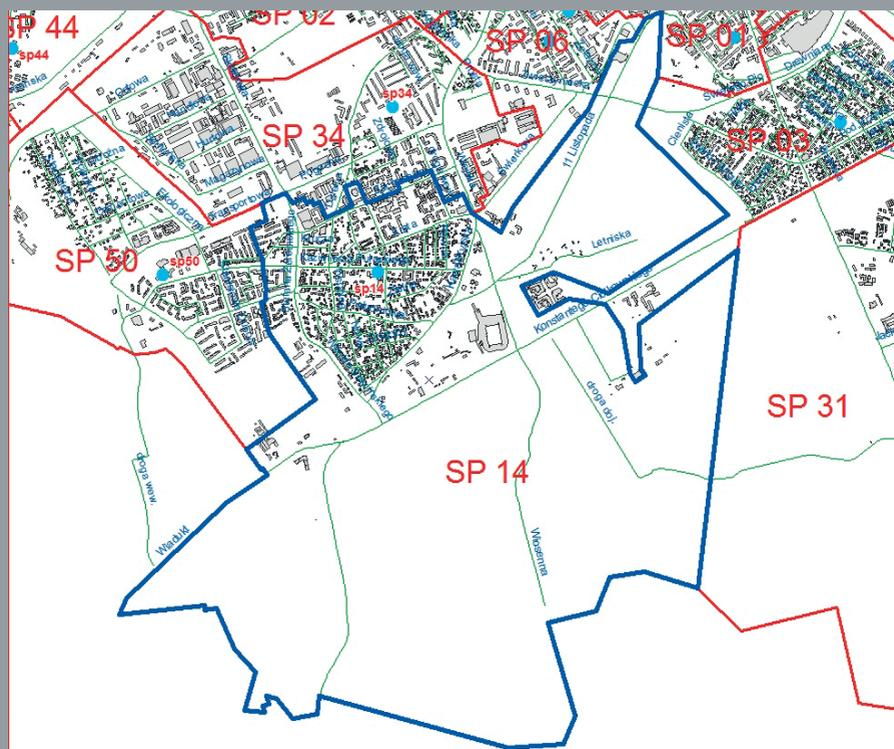


Szkoła Podstawowa Nr 14 z Oddziałami Integracyjnymi im. Kazimierza Pułaskiego

ul. Kazimierza Pułaskiego 25, 15-337 Białystok

OBWÓD OBEJMUJE ULICE:

Braterską, Emilii Plater, Gen. Józefa Sowińskiego, Gołębią, Grażyny, Harcerską, Horodniańską, Kawaleryjską, Kominek, Kredytową, Krętą, Ks. Arcybiskupa Edwarda Kisiela (bez nr 2A, 5, 5A, 5B, 5C), Kruczą, Letnišką, 11 Listopada, Mrówczą, Nową, Pajęczną, Pancerną, Południową, Pracowniczą, Pszczelą, Równą, Słoneczną, Stefana Żeromskiego, Strzelecką, Ułańską, Wiadukt, Wiosenną, Witolda Sławińskiego (bez numeru 10), Wspólną, Zapiecek, Zielną oraz części ulic: Kazimierza Pułaskiego (nr nieparzyste 1 - 51 i nr parzyste 2 - 32), Wincentego Rzymowskiego (nr 4 oraz 43 - 43/66), Zachodniej (nr 1 - 18B bez nr 2, 2A, 2B, 2C, 2D).

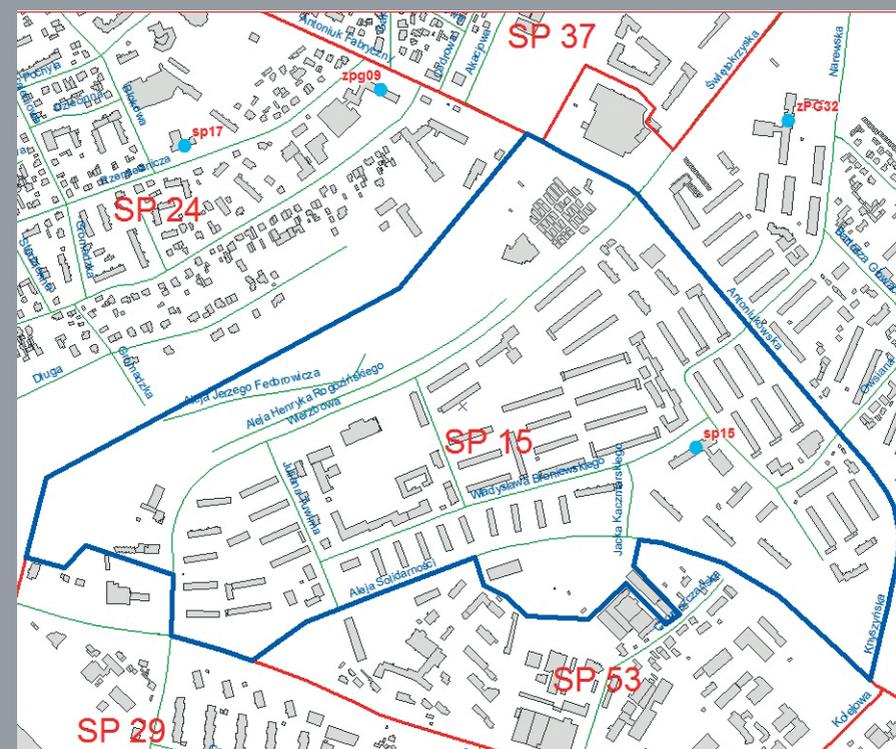


Szkoła Podstawowa Nr 15 im. Marii Skłodowskiej-Curie

ul. Władysława Broniewskiego 1, 15 - 748 Białystok

OBWÓD OBEJMUJE ULICE:

Aleję Solidarności, Hanki Ordonówny, Juliana Tuwima, Wierzbową, Władysława Broniewskiego oraz część ulicy: Antoniukowskiej (nr nieparzyste).

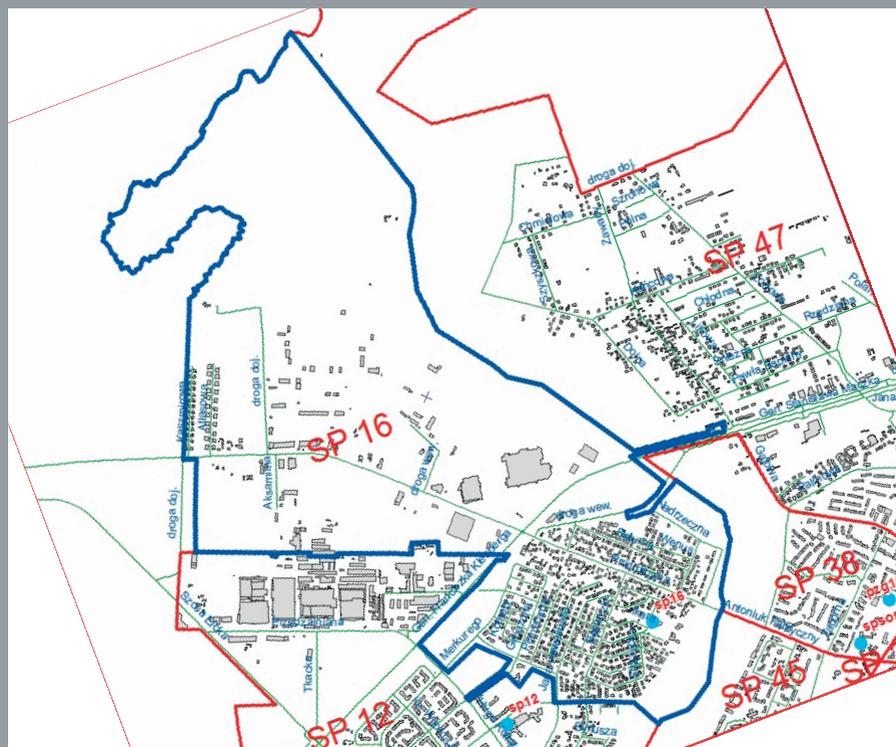


Zespół Szkolno - Przedszkolny Nr 1 Szkoła Podstawowa Nr 16 im. Tadeusza Kościuszki

ul. Strażacka 25, 15 – 687 Białystok

OBWÓD OBEJMUJE ULICE:

Aksamitną, Atlasową, Astronautów, Elektronową, Gwiezdną, Ikara, Jana Heweliusza, Jowisza, Kazimierza Tetmajera, Kaszmirową, Komety, Kosmiczną, Marsa, Merkurego, Nadrzeczną, NMP Królowej Rodzin, Orbitalną, Planetarną, Plutona, Produkcyjną, Raketową, Satelitarną, Saturna, Stanisława Szewko, Strażacką, Urana, Walerego Wróblewskiego, Wenus, Wiesława Kazaneckiego, Władysława Orkana oraz części ulic: Bacieczki (nr nieparzyste do 45A, parzyste do 56/3), Gen. Stanisława Maczka (od nr 86).

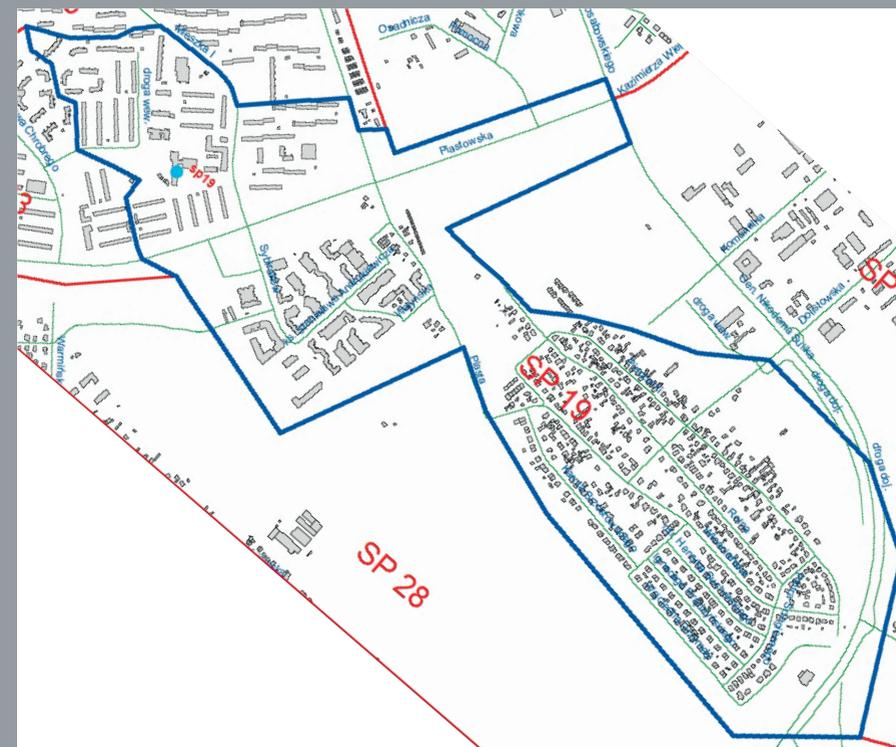


Szkoła Podstawowa Nr 19 im. Mieszka I

ul. Mieszka I 18, 15 – 054 Białystok

OBWÓD OBEJMUJE ULICE:

Ignacego Prądzyńskiego, Karola Brzostowskiego, Księcia Józefa Poniatowskiego, Ks. Stanisława Andrukiewicza, mjr. Henryka Sucharskiego, Pieczurki, Piotra Ściegiennego, Rolną, Sybiraków, Świętego Józefa, Włociańską, Wojciecha Drzymaty, Ziemską oraz części ulic: Bolesława Chrobrego (nr 1G, 1H, 3B, 3C, 5A-5H), Dolistowskiej (od nr 11), Mieszka I (nr nieparzyste od 15, nr parzyste bez nr 2/1), Piasta (od nr 95), Piastowskiej (nr nieparzyste 15 - 23), Towarowej (nr parzyste od 20), Wołyńskiej (od nr 144).

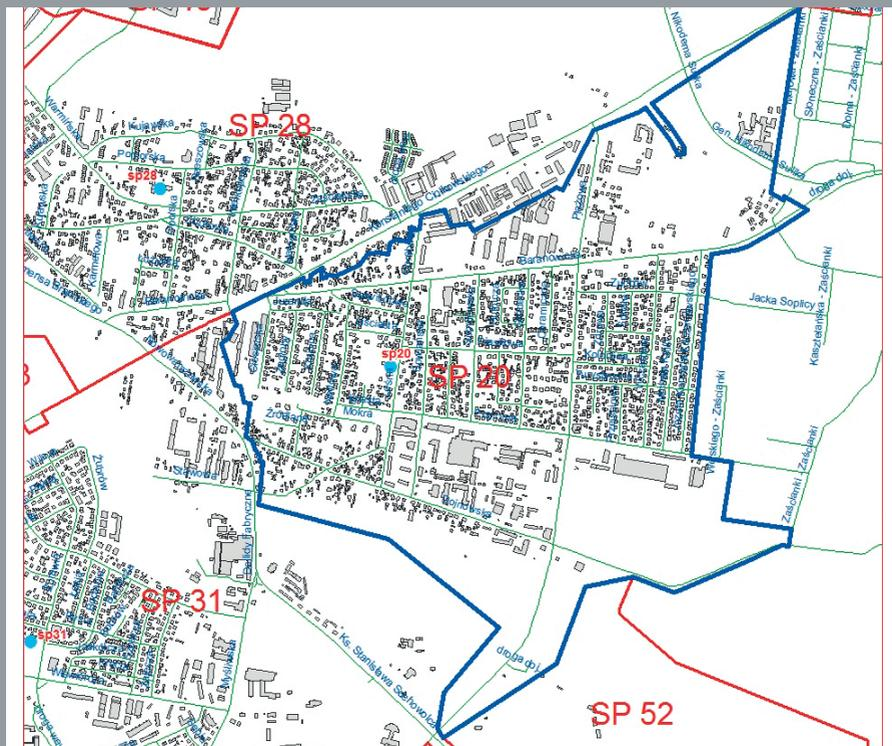


Szkoła Podstawowa Nr 20 im. gen. Władysława Sikorskiego

ul. Leśna 30, 15-559 Białystok

OBWÓD OBEJMUJE ULICE:

Całą, Ceramiczną, Ciesielską, Dojnowską, Górniczą, Gródecką, Hutniczą, Iglastą, Józefa Konrada Korzeniowskiego, Juranda, Michała Kajki, Kąpielową, Kmicica, Kolonijną, Leśną, Liściastą, Moką, Naftową, Nowatorską, Obrębową, Piaskową, Pionową, Plażową, Podłużną, Poziomą, Przejściową, Puchatka, Serwitutową, Sobolewską, Sowlańską, Śmiałą, Turystyczną, Wczasową, Zagłoby, Zdrową, Zuchów, Źródlaną oraz część ulic: Baranowickiej (od nr 56 do końca), Stawowej (nr nieparzyste od 17, nr parzyste od 6).

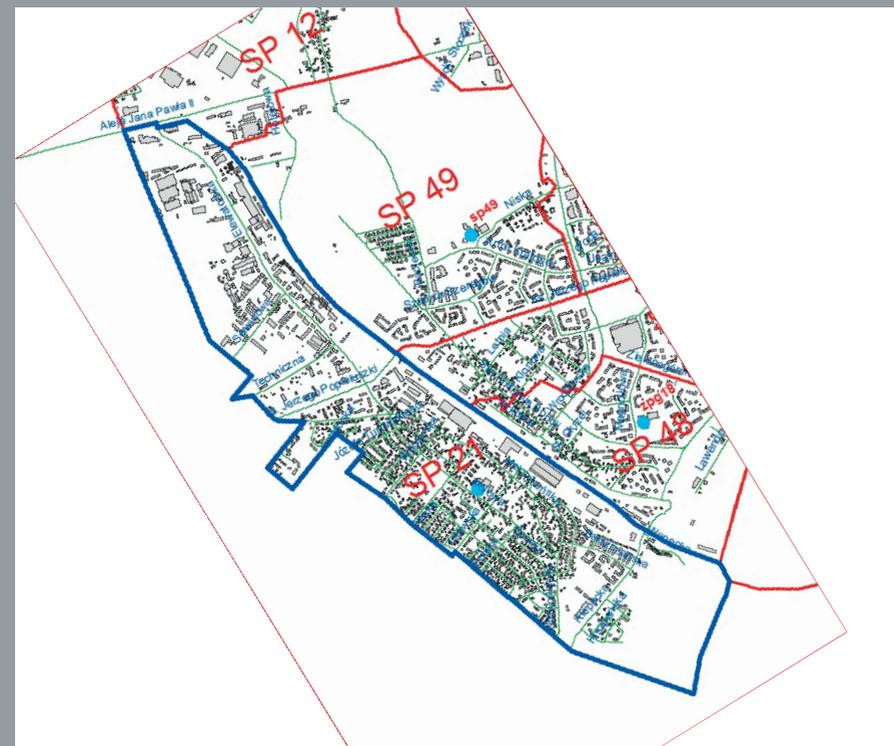


Szkoła Podstawowa Nr 21 im. Marszałka Józefa Piłsudskiego

ul. Polowa 7/1, 15-612 Białystok

OBWÓD OBEJMUJE ULICE:

Anieli Krzywoń, Bałtycką, Barszczańską, Belgijską, Białoruską, Chorwacką, Czeską, Duńską, Edwarda Pajkerta, Elewatorską, Estońską, Fińską, Francuską, Grecką, Hiszpańską, Holenderską, Ireny Zarzeckiej, Irlandzką, Józefa Turowskiego, Klepacką, Ks. Pawła Grzybowskiego, Ks. Stefana Girstuna, Kubańską, Litewską, Łotewską, Mongolską, Meksykańską, Mikołaja Reja, Niewodnicką, Norweską, Nowosielską, Polową, Polską, Portugalską, Rumuńską, Serbską, Serwisową, Skandynawską, Słowacką, Słoweńską, Szwajcarską, Ukraińską, Warsztatową, Watykańską, Wenecką, Węgierską, Wietnamską, Włoską, Zbigniewa Troczewskiego oraz część ulic: Ks. Jerzego Popiełuszki (nr 115 - 143).

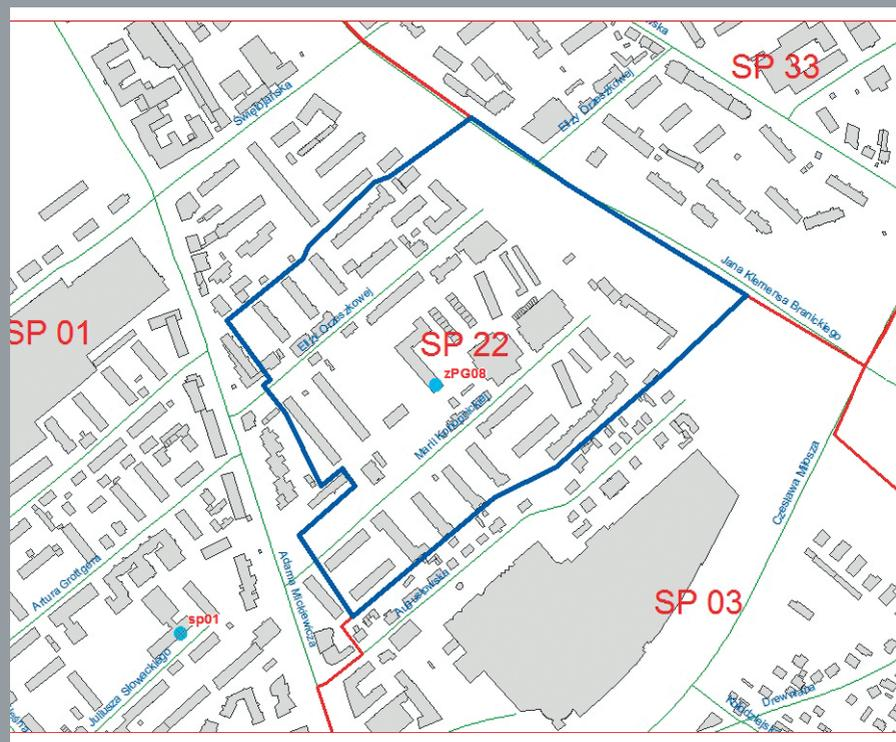


Zespół Szkół Ogólnokształcących Mistrzostwa Sportowego
Szkoła Podstawowa Nr 22 z Oddziałami Mistrzostwa Sportowego

ul. Marii Konopnickiej 3, 15-215 Białystok

OBWÓD OBEJMUJE ULICE:

Marii Konopnickiej oraz część ulicy Elizy Orzeszkowej (nr nieparzyste 1 – 15B, nr parzyste 2 – 30).

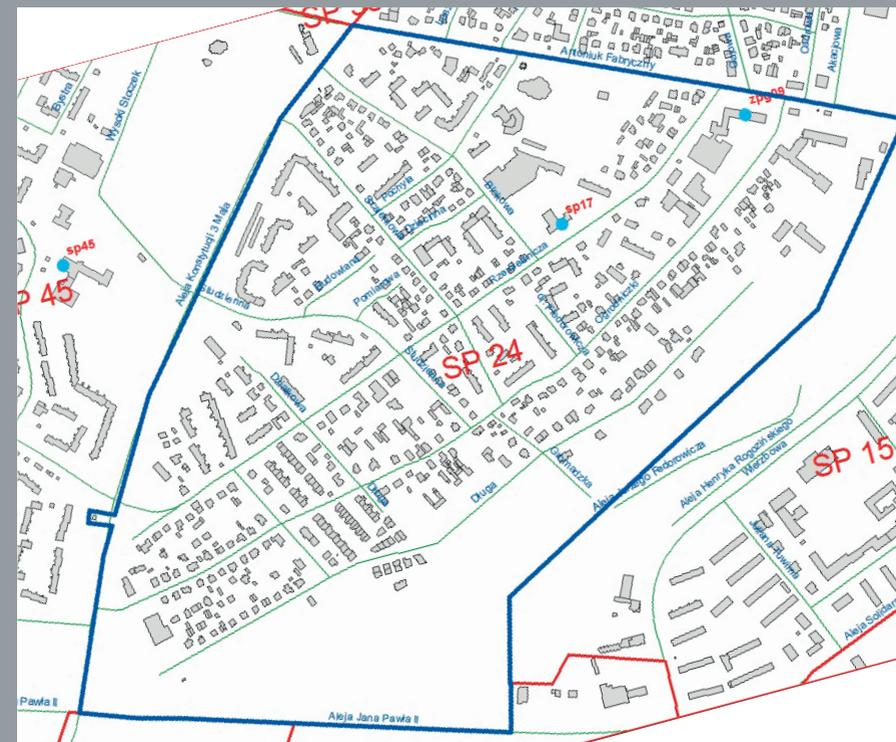


Szkoła Podstawowa Nr 24 z Oddziałami Dwujęzycznymi

ul. Antoniuk Fabryczny 5/7, 15-762 Białystok

OBWÓD OBEJMUJE ULICE:

Aleję Konstytucji 3 Maja, Blokową, Budowlaną, Długą, Dr. Fiedorowicza, Działkową, Dziecinną, Gromadzką, Ogrodniczką, Pochylą, Pomiarową, Rzemieślniczą, Scaleniową, Studzienną oraz część ulicy: Antoniuk Fabryczny (nr nieparzyste do 37).

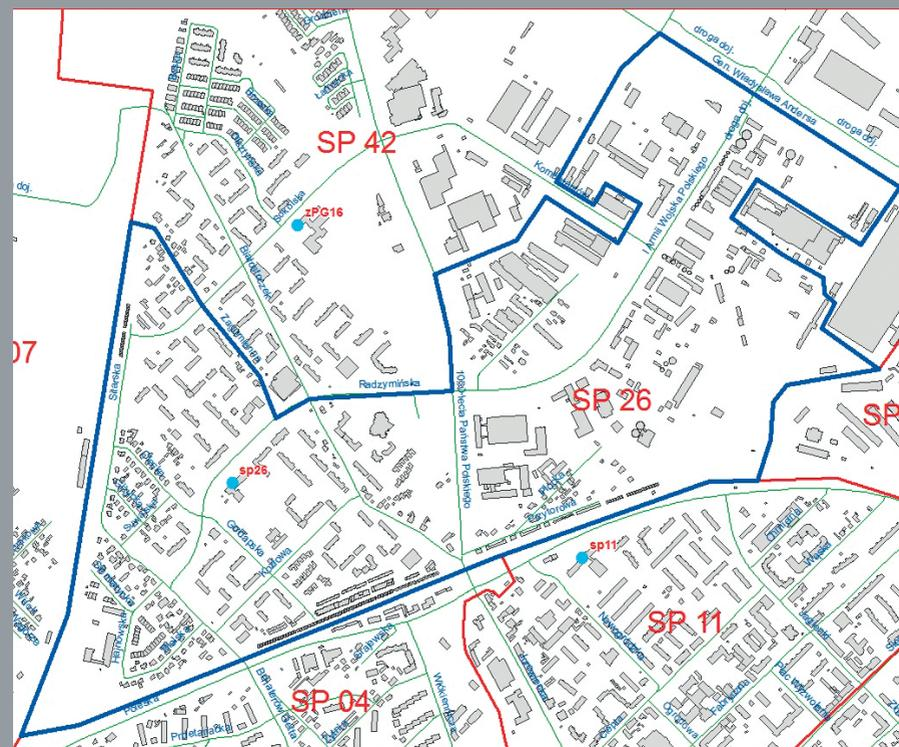


Szkoła Podstawowa Nr 26 im. Stanisława Staszica

ul. Radzyńska 11, 15-863 Białystok

OBWÓD OBEJMUJE ULICE:

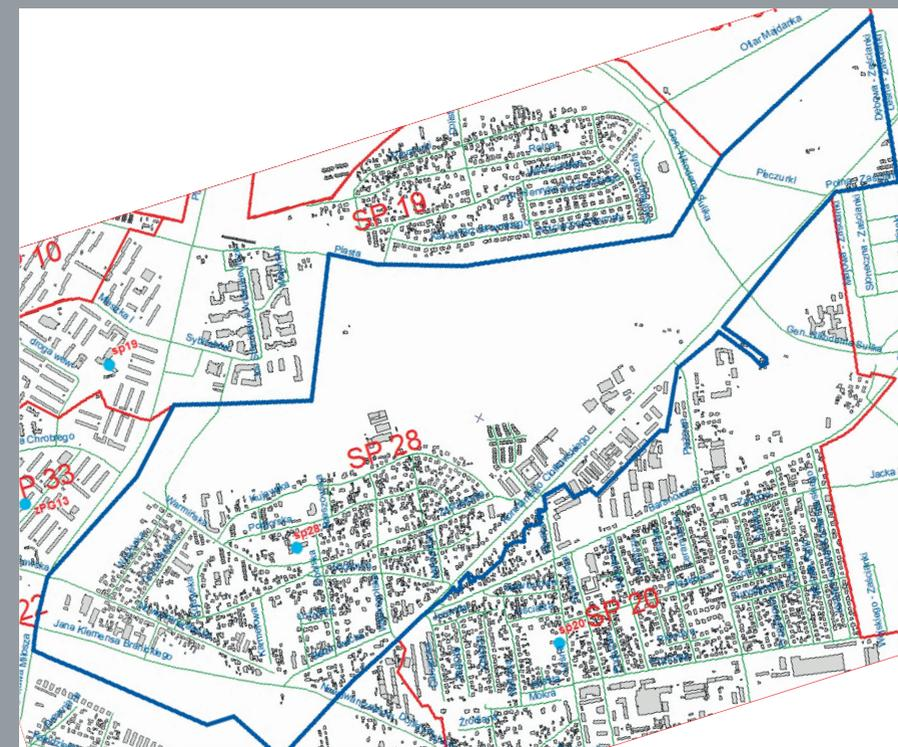
I Armii Wojska Polskiego, Bielską, Giżycką, Gołdapską, Hajnowską, Kozłową, Olecką, Plac Bł. Ks. Michała Sopocki, Płocką, Przytorową, Siemiatycką, Suwalską oraz części ulic: Al. 1000-lecia Państwa Polskiego (nr 1 - 7), Białostoczek (nr 1 - 21, 30/1), Radzyńskiej (nr nieparzyste, nr parzyste od 16), Sitariską (do nr 58), Sokólskiej (od nr 13), Zagumiennej (nr nieparzyste).

Szkoła Podstawowa Nr 28
im. Konstantego Ildefonsa Gałczyńskiego

ul. Warmińska 55, 15-553 Białystok

OBWÓD OBEJMUJE ULICE:

Geodetów, Gospodarską, Karmelową, Kujawską, Lubuską, Łużycką, Małopolską, Opolską, Pomorską, Wakacyjną, Warmińską, Wielkopolską, Zaściana, Zaulek Łęczycki, Zaulek Olsztyński, Zaulek Podhalański, Zaulek Podlaski, Zbożową oraz części ulic: Baranowickiej (od początku do nr 55), Jana Klemensa Branickiego (nr 31, 31B, 31H, 33, 35), Konstantego Ciołkowskiego (nr parzyste od 46 i nr nieparzyste od 65), Nowowarszawskiej (do nr 92), Wołyńskiej (do nr 40).

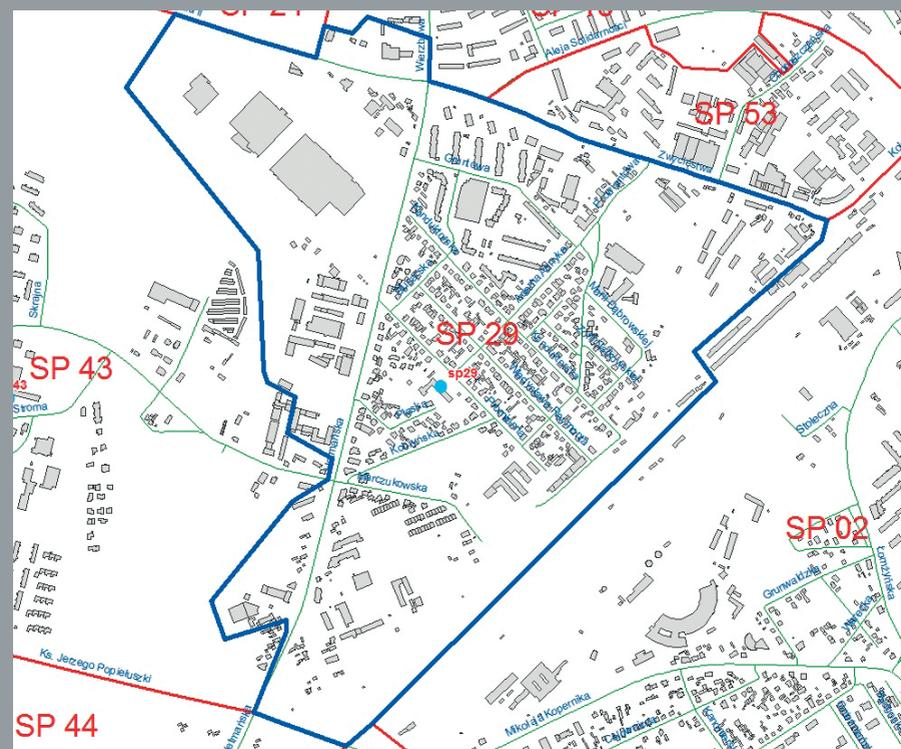


Szkoła Podstawowa Nr 29 im. Synów Pułku

ul. Promienna 13A, 15-720 Białystok

OBWÓD OBEJMUJE ULICE:

Adama Asnyka, Gruntową, Kobryńską, Konduktorską, Konstantego Ildefonsa Gałczyńskiego, Leona Kruczkowskiego, Marii Dąbrowskiej, Płaską, Promienną, Prowiantową, Spokojną, Ślusarską, Władysława Reymonta, Zofii Kossak - Szczuckiej, Zofii Nałkowskiej oraz części ulic: Alei Jana Pawła II (nr 35 - 56), Hetmańskiej (nr nieparzyste do 95, parzyste do nr 106A), Kolejowej (nr parzyste od 22), Marczukowskiej (nr nieparzyste do nr 29, nr parzyste 2/1, 2A, 2B), Zwycięstwa (nr nieparzyste do nr 33).

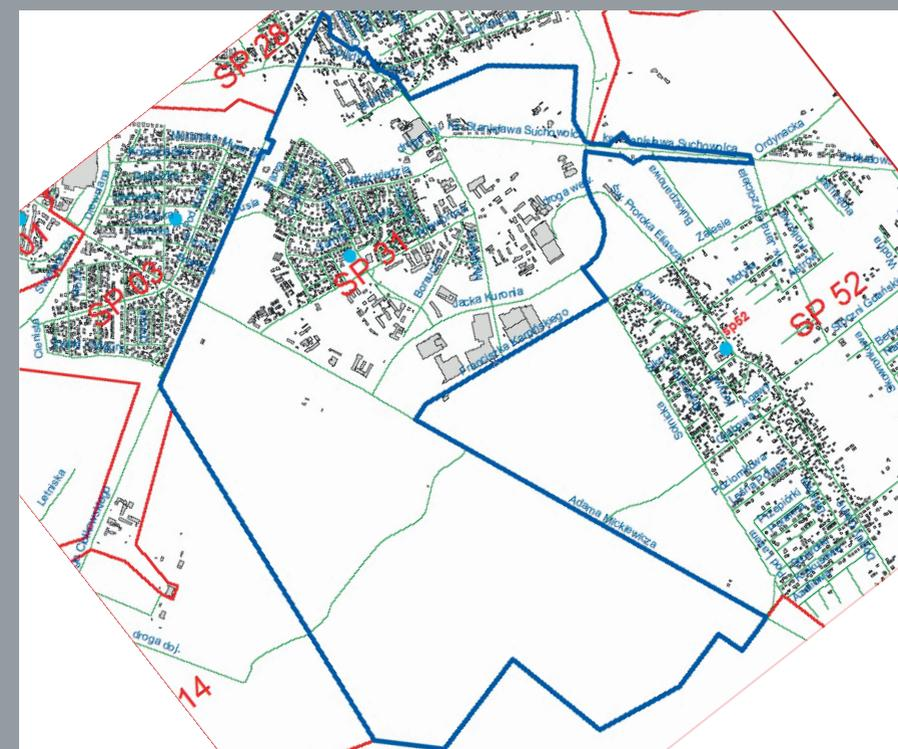


Szkoła Podstawowa Nr 31 im. Janusza Korczaka

ul. Żurawia 12, 15 - 540 Białystok

OBWÓD OBEJMUJE ULICE:

Bartniczą, Bobrów, Bocianią, Borsuczą, Dojlidy Fabryczne, Franciszka Karpińskiego, Jacka Kuronia, Jaskółczą, Jelenią, Kormoranów, Krecią, Króliczą, Ks. Stanisława Suchowolca, Kuropatwią, Łabędzią, Łosią, Myśliwską, Niedźwiedzią, Pawią, Ptasią, Rysią, Sarnią, Sępią, Słowiczą, Sokolą, Strusią, Szpaczą, Tygrysią, Wiewiórczą, Wilczą, Zajęczą, Żółwią, Żubrów, Żurawią oraz części ulic: Adama Mickiewicza (nr 95, 95E, 95F, 103, 106), Konstantego Ciołkowskiego (nr parzyste 6 - 38A), Nowowarszawskiej (od nr 95), Stawowej (nr nieparzyste do 11 oraz nr parzyste 2, 2A, 2B).

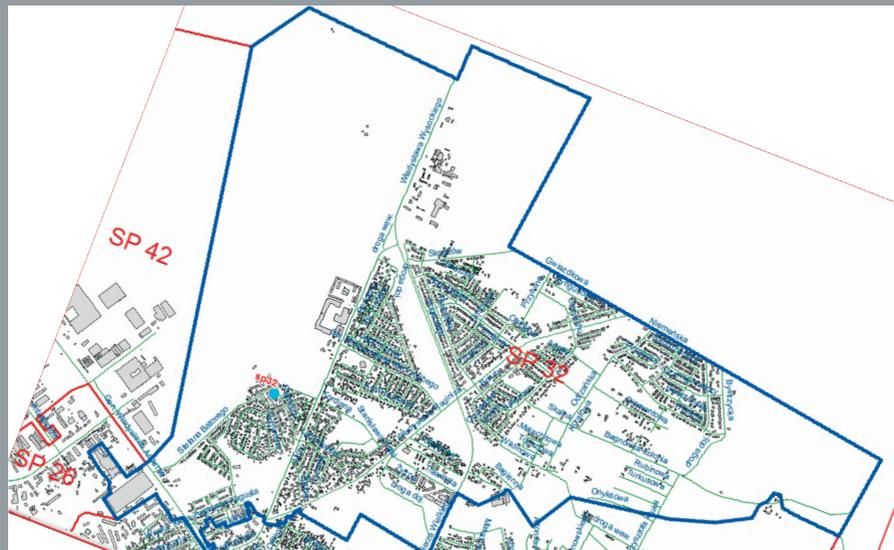


Szkoła Podstawowa Nr 32 im. mjr Henryka Dobrzańskiego ps. „Hubal”

ul. Pietrasze 29, 15-131 Białystok

OBWÓD OBEJMUJE ULICE:

Agatki, Aleksandra Karpowicza, Aleksandra Węgierki, Aliny, Anny Jagiellonki, Bagienną, Balladyny, Baśniową, Berezyńską, Biebrzańską, Boruty, Bursztynową, Bystrzycką, Cichą, Cypiska, Czarnej Hańczy, Czerwonego Kapturka, Danuty Siedzikówny, Diamentową, Dożynkową, Dyngusową, Dźwińską, Familijną, Gabrieli Zapolskiej, Gedymina, Generała Stefana Grot-Roweckiego, Gościńną, Gwiazdkową, Hanki, Ignacego Domeyki, inż. Mieczysława Królika, Jacka, Królowej Bony, Janosika, Jaroszkówka, Jaspisową, Jęczmienną, Joachima Lelewela, Jutrzenki, Józefa Wybickiego, Kameralną, Karola Chodkiewicza, Kłosową, Księcia Kiejstuta, Księcia Witolda, Kirkora, Konrada Wallenroda, Kopciuszką, Korolową, Kordiana, Króla Zygmunta Augusta, Krzyżową, Królowej Jadwigi, Krasnoludków, Księdza Jana Twardowskiego, Lazurową, Leopolda Staffa, Łącznikową, Malachitową, Marcina Kasprzaka, mjr. Hubala, Modrą, Nadbużańską, Niemeńską, Notecką, Obłoków, Odrzańską, Ondraszka, Partyzantów, Pietrasze, Plastusia, płk. Łukasza Ciepłińskiego, Podpułkownika Feliksa Selmanowicza, Powstańców Warszawy, Prypecką, Przytulną, Radosną, Róży Wiatrów, Rubinową, Rumcajsa, Rycerską, Seweryna Goszczyńskiego, Stanisława Skarżyńskiego, Skalną, Skrzatów, Stefana Batorego, Stanisława Hałki, Stanisława Żółkiewskiego, Stepową, Szczęśliwą, Szmaragdową, Św. Maksymiliana Marii Kolbego, Topazową, Ustronną, Uśmiechu, Władysława Warneńczyka, Wiankową, Wiklinową, Wilejki, Wiślaną, Władysława Jagiełły, Władysława Raginisa, Władysława Wysockiego, Wymarzoną, Zgoda, Ziołową, Zygmunta Starego, Żytną oraz części ulic: Bagnówka - Kolonia (nr 2J oraz 4 - 19), Gen. Władysława Andersa (do nr 34), Trawiastej (do nr 16A), Władysława Łokietka (bez nr 8).

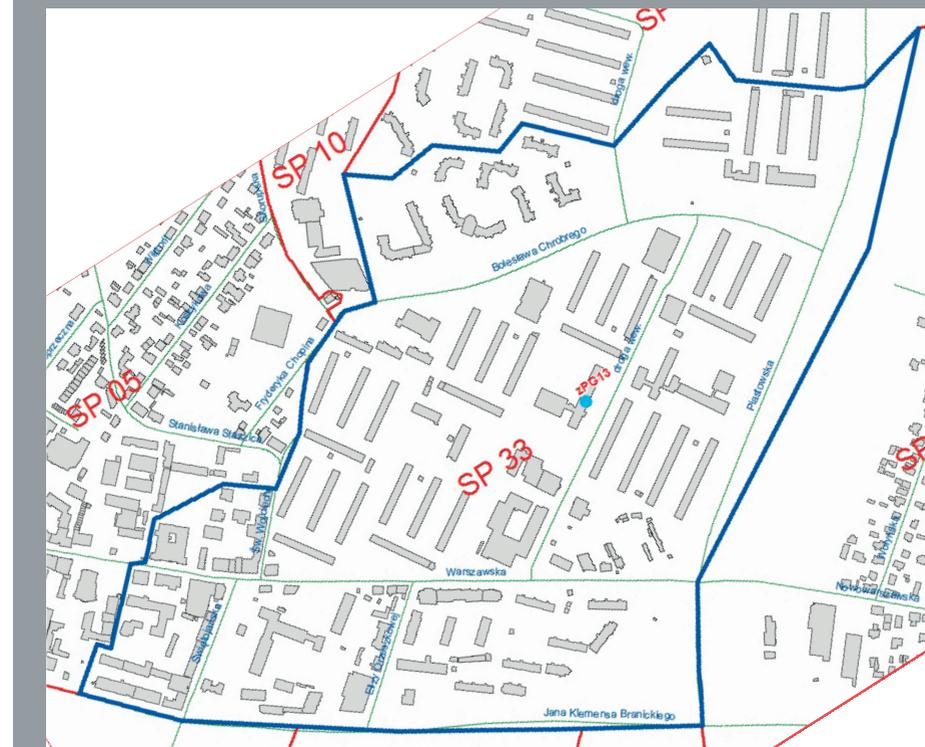


Szkoła Podstawowa Nr 33

ul. Piastowska 3D, 15-207 Białystok

OBWÓD OBEJMUJE ULICE:

Św. Wojciecha oraz części ulic: Bolesława Chrobrego (nr nieparzyste 1 - 1F, 3, 3A, 3D, 3E, nr parzyste 2 - 20), Elizy Orzeszkowej (nr 17, 19, 21, 34 i 36), Jana Klemensa Branickiego (nr nieparzyste 17A, 17B, 17D, 17E, 19, 23 - 29A), Piastowskiej (nr nieparzyste 3 - 13K), Świętojańskiej (nr nieparzyste 1 - 7, nr parzyste 2A - 10), Warszawskiej (nr parzyste od 50 - 78, nr nieparzyste 63 - 79, 83, 107 - 119).

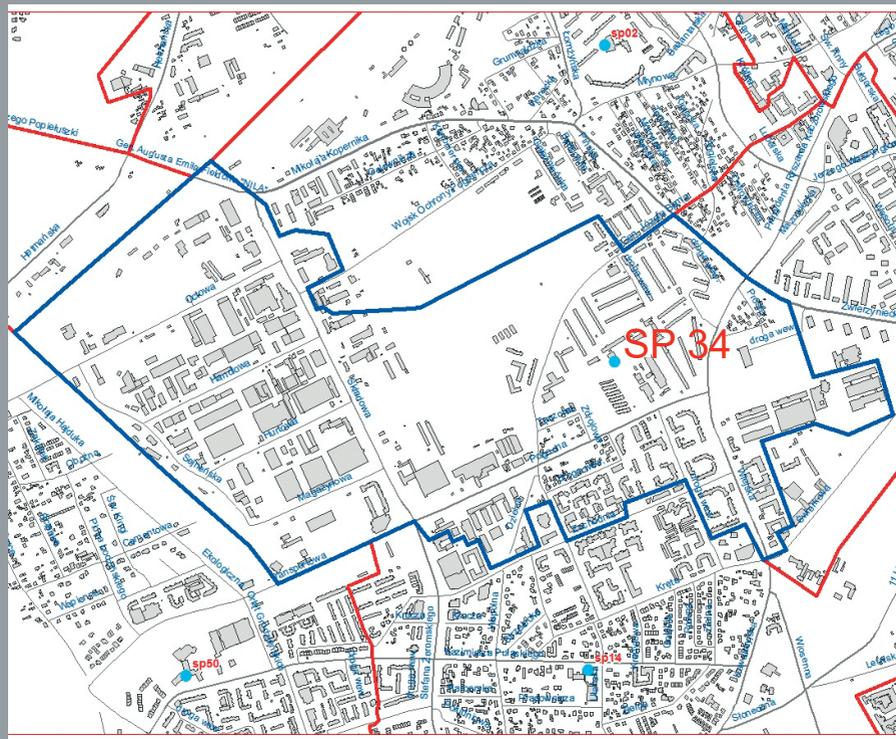


Szkoła Podstawowa Nr 34 im. gen. Józefa Zachariasza Bema

ul. Pogodna 12, 15-354 Białystok

OBWÓD OBEJMUJE ULICE:

Dzielną, Handlową, Hurtową, Lisią, Magazynową, Octową, Pogodną, Przekątną, Sejneńską, Składową, Tęczową, Wiejską, Zdrojową oraz części ulic: Gen. Józefa Bema (nr parzyste od nr 92 do końca i nr nieparzyste od nr 75 do końca), Ks. Arcybiskupa Edwarda Kisiela (nr 2A, 5, 5A, 5B, 5C), Mikołaja Kopernika (nr nieparzyste 1 - 19A), Transportowej (nr parzyste do 6), Zachodniej (nr 2, 2A, 2B, 2C, 2D).

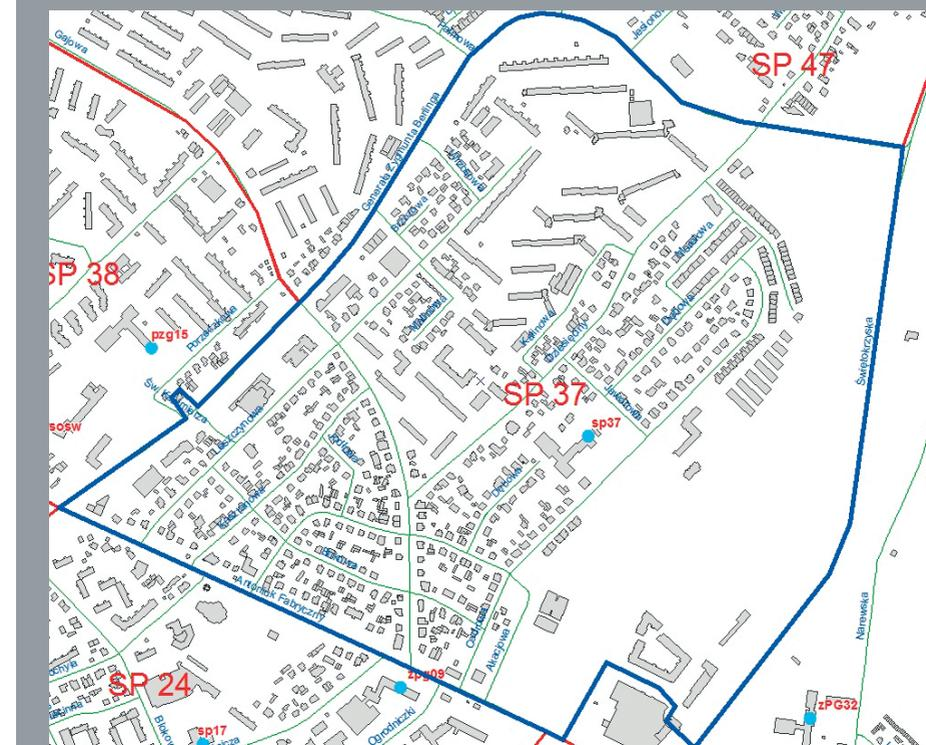


Szkoła Podstawowa Nr 37 im. Kazimierza Górskiego

ul. Jaworowa 8, 15-808 Białystok

OBWÓD OBEJMUJE ULICE:

Akacjową, Brzozową, Bukową, Cedrową, Dębową, Jaworową, Jodłową, Kalinową, Kasztanową, Leszczynową, Malinową, Morelową, Św. Kazimierza, Wrzosową oraz części ulicy: Antoniuk Fabryczny (nr parzyste do 34), Antoniukowskiej (nr parzyste od 60), Gajowej (do nr 48), Generała Józefa Hallera (nr parzyste 4 - 48), Dziesięciny (nr 1 - 54), Świętokrzyskiej (nr nieparzyste).

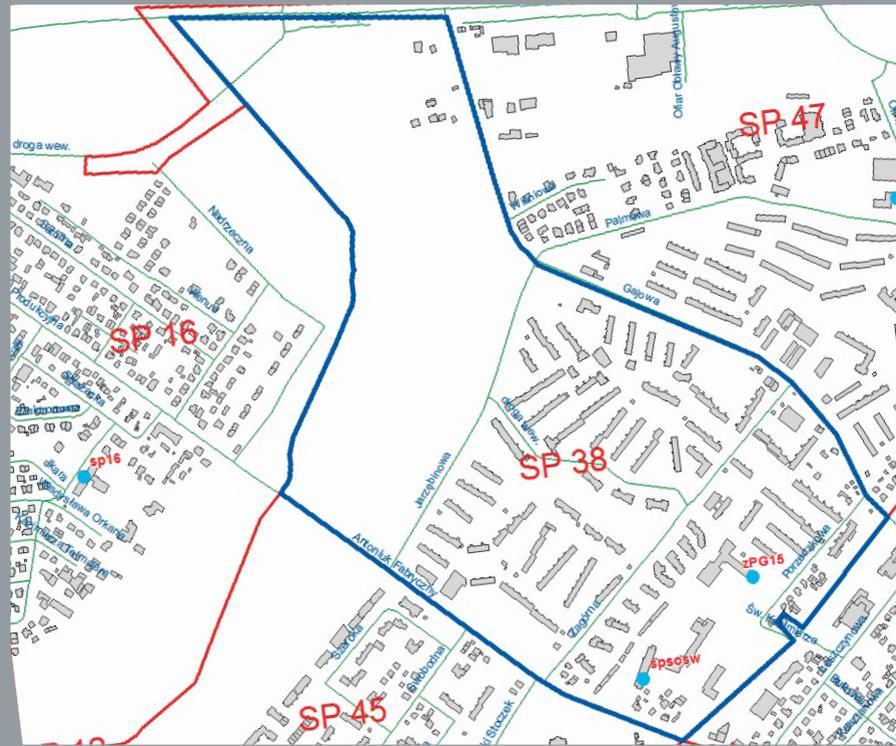


Szkoła Podstawowa Nr 38

ul. Porzeczkowa 11, 15-815 Białystok

OBWÓD OBEJMUJE ULICE:

Jarzębinową, Porzeczkową, Zagórną oraz części ulic: Antoniuk Fabryczny (nr parzyste od 40), Gajowej (nr nieparzyste od 53).

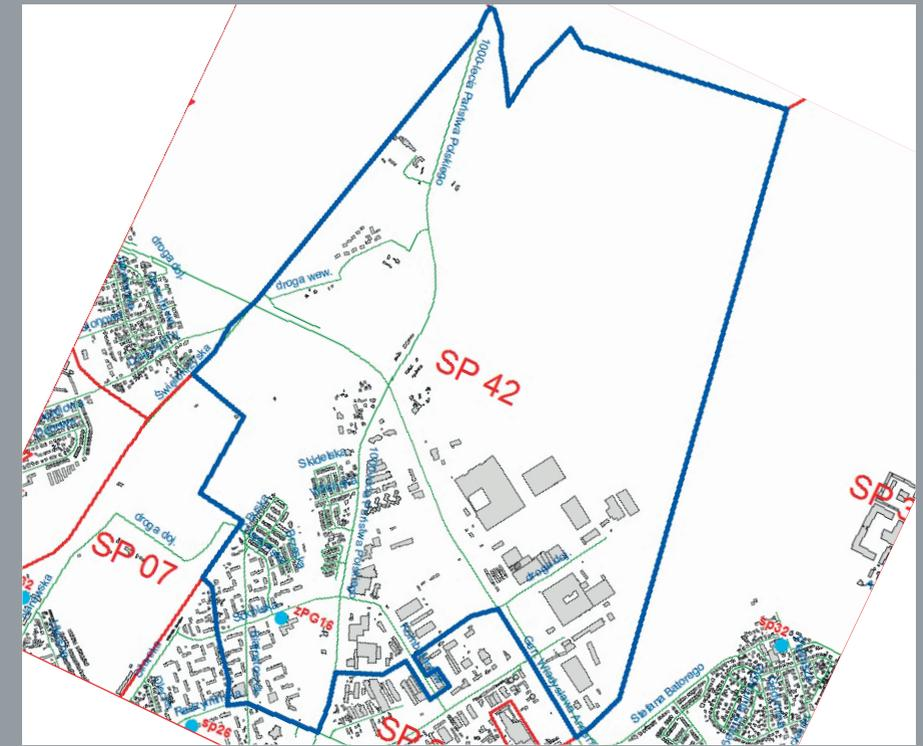


Szkoła Podstawowa Nr 42

ul. Sokółska 1, 15-865 Białystok

OBWÓD OBEJMUJE ULICE:

Brzeską, Buską, Grodzieńską, Kombatantów, Kowieńską, Lidzką, Łańcucką, Olsztyńską, Raclawicką, Skidelską, Świsłocką, Wileńską, Wołkowyską oraz części ulic: Al. 1000-lecia Państwa Polskiego (za wyjątkiem nr 1 - 7), Białostoczek (nr parzyste 22 - 96/1 za wyjątkiem nr 30/1, nr nieparzyste 23 - 107), Gen. Władysława Andersa (nr parzyste 36 - 64B, nr nieparzyste 71 - 87), Radzywińskiej (nr parzyste do 14), Sitariskiej (nr 64 i nr 68), Sokółskiej (do nr 11), Zagumiennej (nr parzyste)

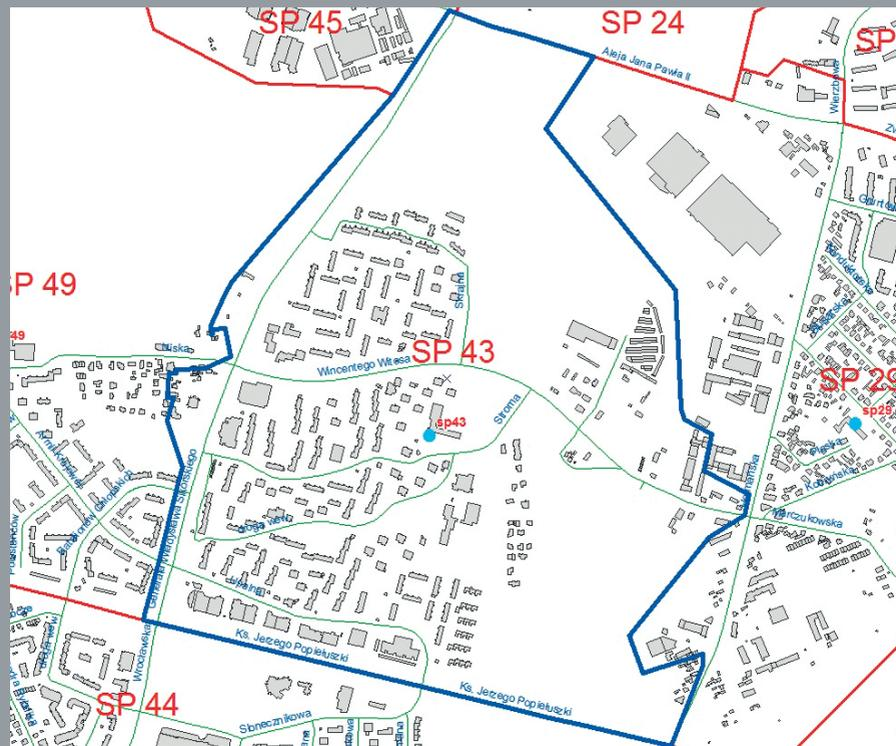


Szkoła Podstawowa Nr 43 im. Simony Kossak

ul. Stroma 16, 15-662 Białystok

OBWÓD OBEJMUJE ULICE:

Generała Władysława Sikorskiego, Skrajną, Stromą, Upalną, Wincentego Witosa oraz części ulic: Ks. Jerzego Popiełuszki (nr parzyste 2 - 16), Marczukowskiej (nr parzyste od nr 2 do końca za wyjątkiem nr 2A, 2B, 2/1 i nr nieparzyste od nr 31 do końca).

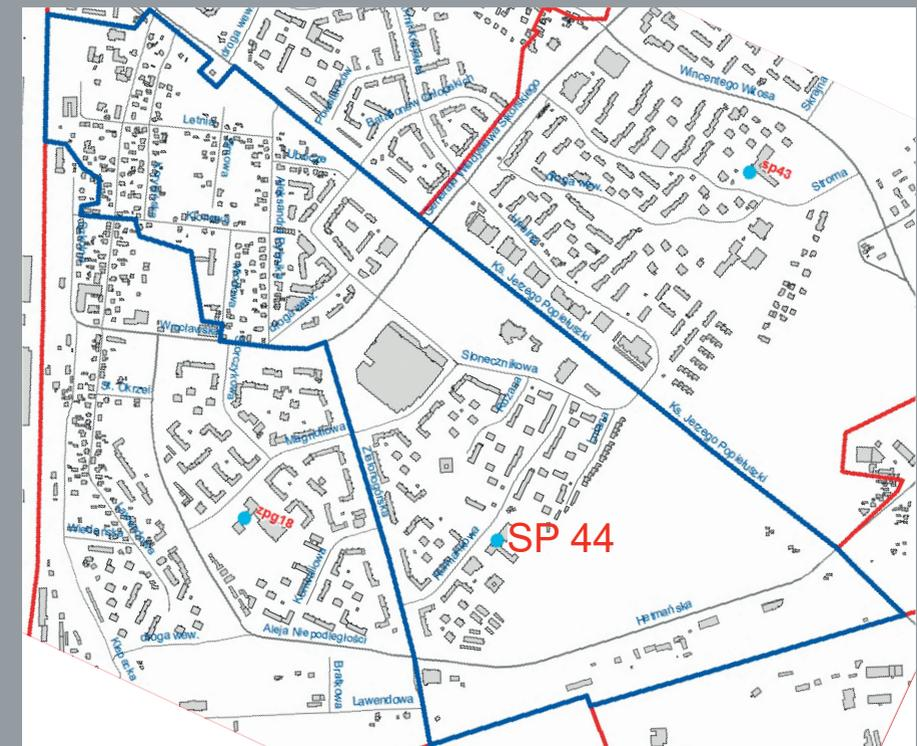


Szkoła Podstawowa Nr 44 im. Stanisława Moniuszki

ul. Rumiankowa 13, 15-665 Białystok

OBWÓD OBEJMUJE ULICE:

Aleksandra Rybnika, Klonową, Korycińską, Letnią, Lnianą, Miodową, Różaną, Rumiankową, Słonecznikową, Uboczę, Zimową oraz części ulic: Hetmańskiej nr nieparzyste od 99 i nr 156, Ks. Jerzego Popiełuszki (nr nieparzyste 15 - 75), Św. Andrzeja Boboli (nr nieparzyste 21 - 51, nr parzyste 30 - 74), Wrocławskiej (od nr 19 do końca), Zielonogórskiej (nr nieparzyste).

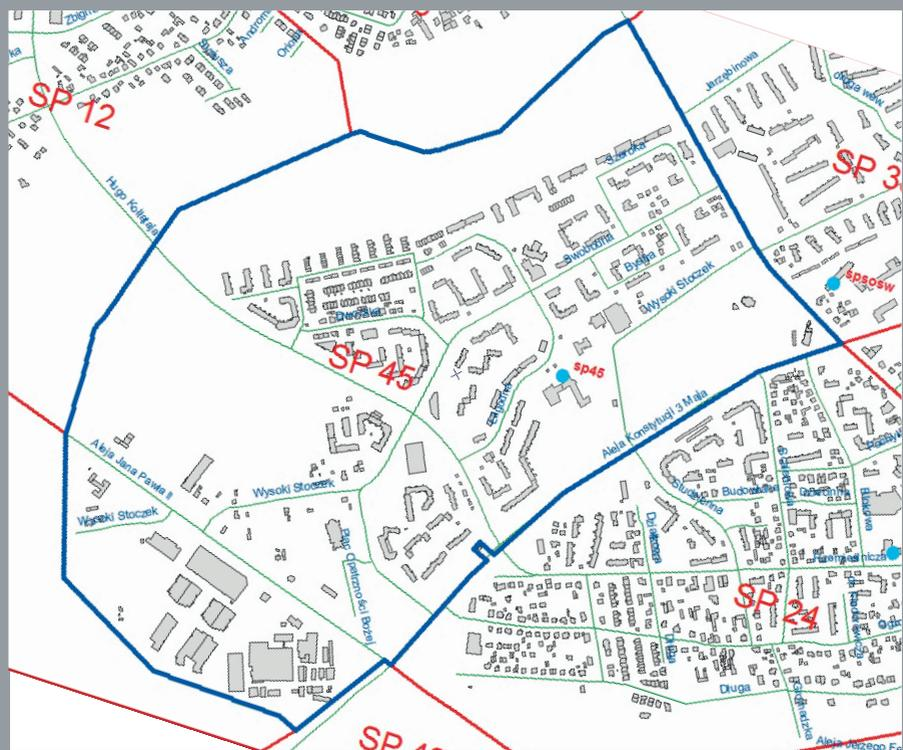


Szkoła Podstawowa Nr 45 z Oddziałami Integracyjnymi im. Świętego Jana Pawła II

ul. Łagodna 10, 15 - 757 Białystok

OBWÓD OBEJMUJE ULICE:

Bystrą, Dworską, Ks. Arcybiskupa Romualda Jałbrzykowskiego, Łagodną, Swobodną, Szeroką, Wysoki Stoczek oraz części ulic: Alei Jana Pawła II (nr nieparzyste 57 - 75, nr parzyste 58 - 78), Antoniuk Fabryczny (nieparzyste od nr 45), Hugo Koftątaja (nr nieparzyste 7 - 19, nr parzyste 22 - 36).

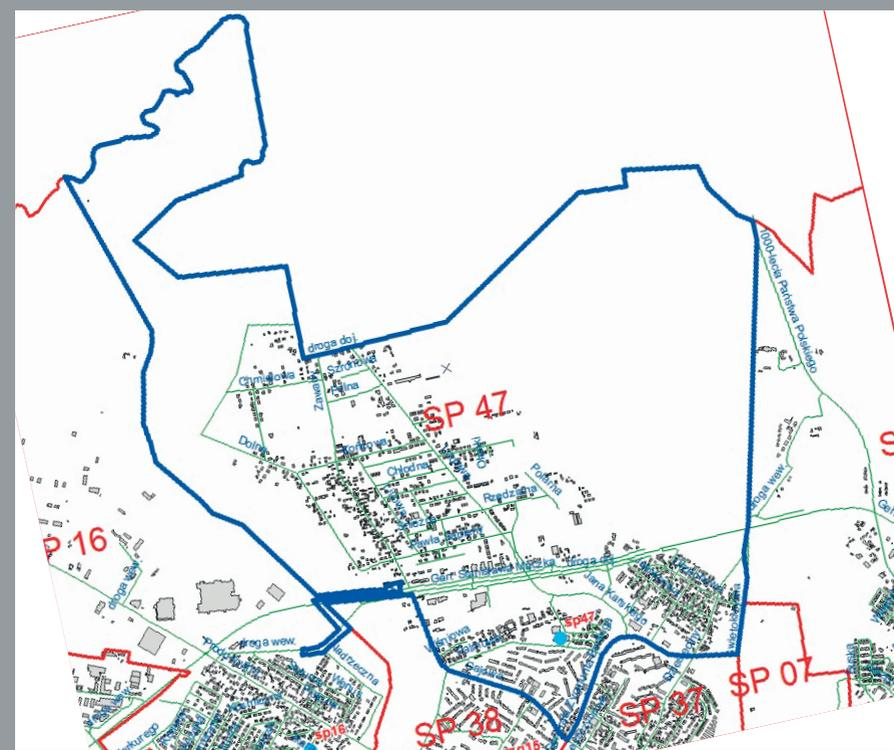


Szkoła Podstawowa Nr 47 im. Jana Klemensa Branickiego

ul. Palmowa 28, 15-795 Białystok

OBWÓD OBEJMUJE ULICE:

Arktyczną, Bohuna, Chłodną, Chmielową, Cisową, Cyprysową, Daktylową, Dolną, Figową, Jałowcową, Jana Skrzetuskiego, Jana Zamoyskiego, Janusza Radziwiłła, Jaśminową, Jesionową, Kiemliczów, Kokosową, Końcową, Krysztalową, Liliową, Lodową, Oleńki, Oliwkową, Orłąt Lwowskich, Orzechową, Palmową, Pawła Sapiehy, Polną, Rzędzianą, Szronową, Szyszkową, Śnieżną, Tadeusza Reytana, Wiązową, Wiśniową, Wspaniałą, Zawady oraz części ulic: Gajowej (nr parzyste od 52), Dzieścięciny (nr 55 - 89L), Gen. Stanisława Maczka do nr 85, Generała Józefa Hallera (nr nieparzyste 5 - 31).

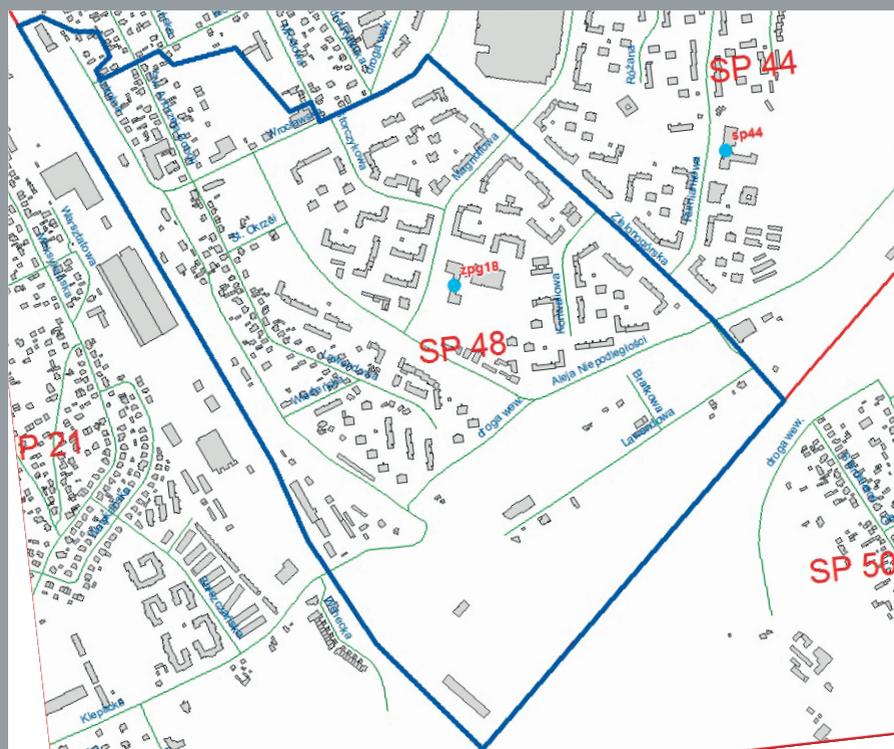


Szkoła Podstawowa Nr 48

ul. Magnoliowa 13, 15-669 Białystok

OBWÓD OBEJMUJE ULICE:

Aleję Niepodległości, Bratkową, Konwaliową, Lawendową, Magnoliową, St. Okrzei, Storczykową, Szkolną, Wiedeńską oraz części ulic: Św. Andrzeja Boboli (nr parzyste do 28A, nr nieparzyste do 19), Wrocławskiej (nr nieparzyste 1 - 15 i nr 6), Zielonogórskiej (nr parzyste do 48).

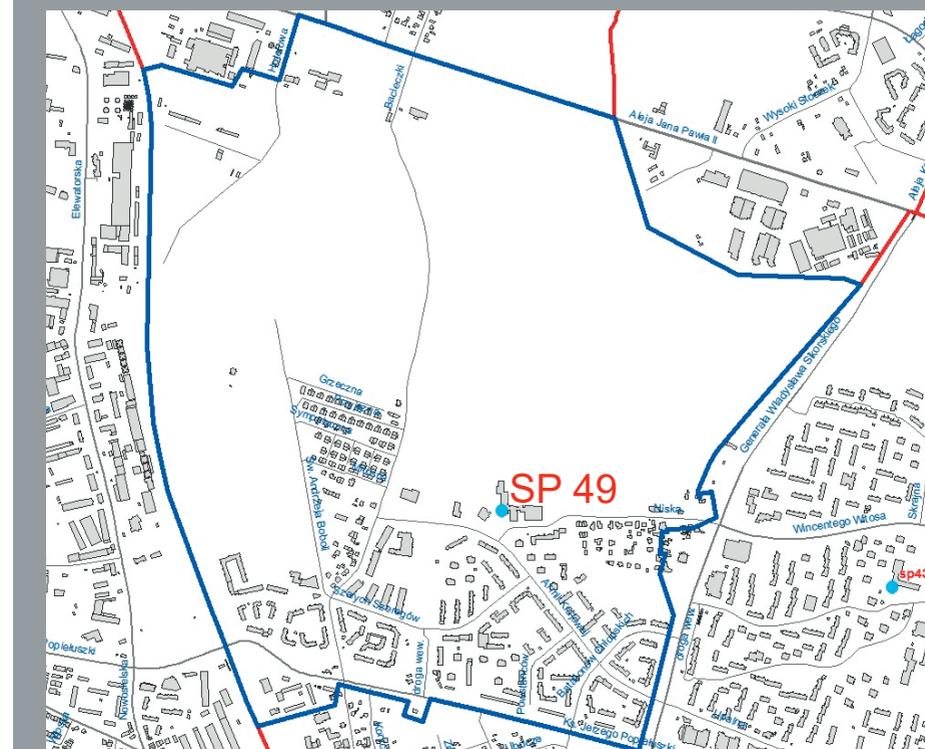


Szkoła Podstawowa Nr 49 z Oddziałami Integracyjnymi im. Stefana Kardynała Wyszyńskiego – Prymasa Tysiąclecia

ul. Armii Krajowej 32, 15-661 Białystok

OBWÓD OBEJMUJE ULICE:

Armii Krajowej, Batalionów Chłopskich, Grzeczną, Hotelową, Miłosną, Niską, Powstańców, Przyjazną, Sympatyczną, Szarych Szeregów oraz części ulic: Aleja Jana Pawła II (nr 77), Baciezki (nr nieparzyste od 143, nr parzyste od 176), Ks. Jerzego Popiełuszki (nr 60, 64B, 82, 82A, 88, 106, 108 i nr nieparzyste od nr 97 do nr 111A), Św. Andrzeja Boboli (nr nieparzyste od 53, nr parzyste od 78).

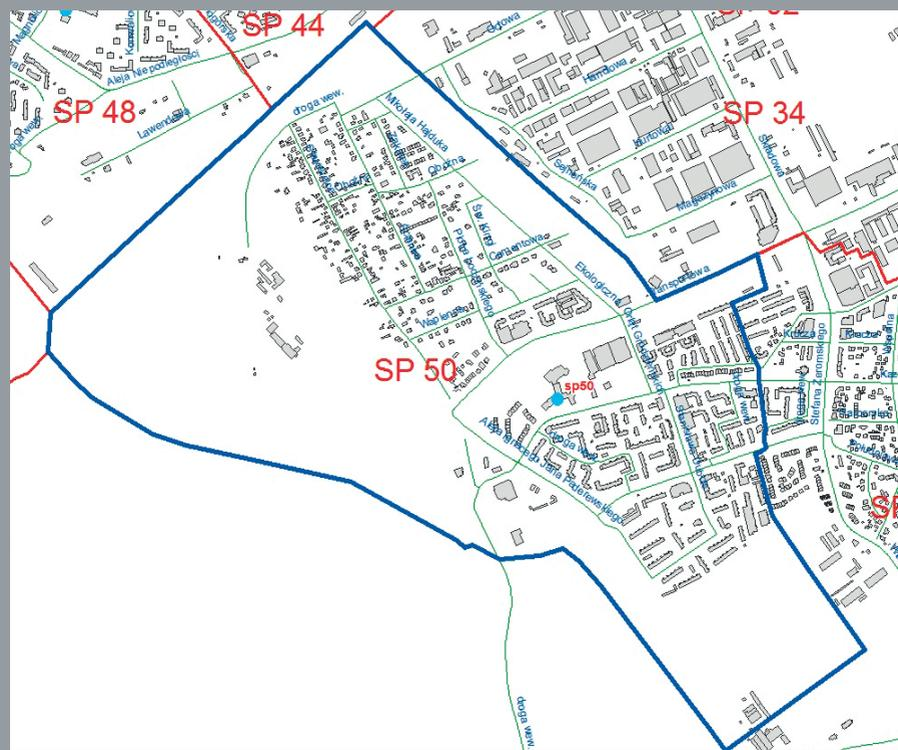


Szkoła Podstawowa Nr 50 z Oddziałami Integracyjnymi im. Świętej Jadwigi Królowej Polski

ul. Kazimierza Pułaskiego 96, 15-338 Białystok

OBWÓD OBEJMUJE ULICE:

Aleję Ignacego Jana Paderewskiego, Cementową, Ekologiczną, Mikołaja Hajduka, Oboźną, Piotra Łodzińskiego, Przyrodniczą, Stanisława Dubois, Starosielce, Ścianka, Św. Kingi, Wapienną, Władysława Paszkowskiego, Zakątek oraz części ulic: Kazimierza Pułaskiego (nr parzyste 48 do końca, nr nieparzyste 55 do końca), Transportowej (nr parzyste od 8 i nr nieparzyste), Wincentego Rzymowskiego (nr 8 - 40, 49 - 53), Zachodniej (nr parzyste 20 - 36).

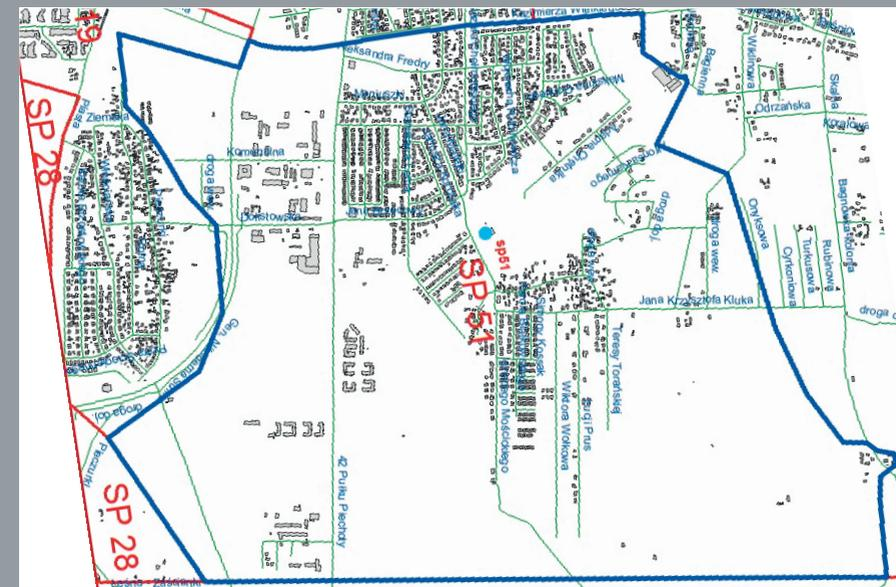


Szkoła Podstawowa Nr 51 im. Ludwika Zamenhofs

ul. Jana Krzysztofa Kluka 11A, 15-197 Białystok

OBWÓD OBEJMUJE ULICE:

Adama Chętnika, Aleksandra Fredry, Aleksandra Puszkina, Alfonsa Karnego, Andrzeja Struga, Bolesława Szymańskiego, Cypriana Kamila Norwida, Emila Zoli, Feliksa Nowowiejskiego, Franciszka Malinowskiego, Honorowych Krwiodawców, Ignacego Mościckiego, Jacka Malczewskiego, Jana Brzechwy, Jana Chryzostoma Paska, Jana Krzysztofa Kluka, Jana Matejki, Janusza Korczaka, Jerzego Antoniewicza, Józefa Karola Puchalskiego, Józefa Marcinkiewicza, Juliana Ursyna Niemcewicz, Karola Białkowskiego, Karola Szymanowskiego, Komunalną, Konstantego Kosińskiego, Kornela Makuszyńskiego, Krzysztofa Kamila Baczyńskiego, Łucji Prus, Maksyma Gorkiego, Melchiora Wańkowicza, Mieczysława Karłowicza, Narcyzy Żmichowskiej, Nikołaja Gogola, Obrońców Westerplatte, Piotra Skargi, Seweryna Nowakowskiego, Simony Kossak, Stanisława Lema, Stanisława Wyspiańskiego, Synów Pułku, Tadeusza Banachiewicza, Tadeusza Kantora, Teresy Torafińskiej, Tomasza Zana, Warzywną, Wiktora Wołkwa, Wincentego Pola, Wiesława Janickiego, Wojciecha Bogusławskiego, Wojciecha Oczki, Wojciecha Rubinowicza, Zygmunta Brodowicza, Zygmunta Glogera, Zyndrama Kościalkowskiego oraz części ulic: 42 Pułku Piechoty (nr parzyste 44-80A, nr nieparzyste 101 - 133A), Bagnówka - Kolonia (nr 2, 3 i 3A), Dolistowskiej (do nr 10), Józefa Chelmońskiego (bez numeru 2), Moniuszki (nr nieparzyste do nr 51, nr parzyste do nr 44A), Trawiastej (od nr 19).

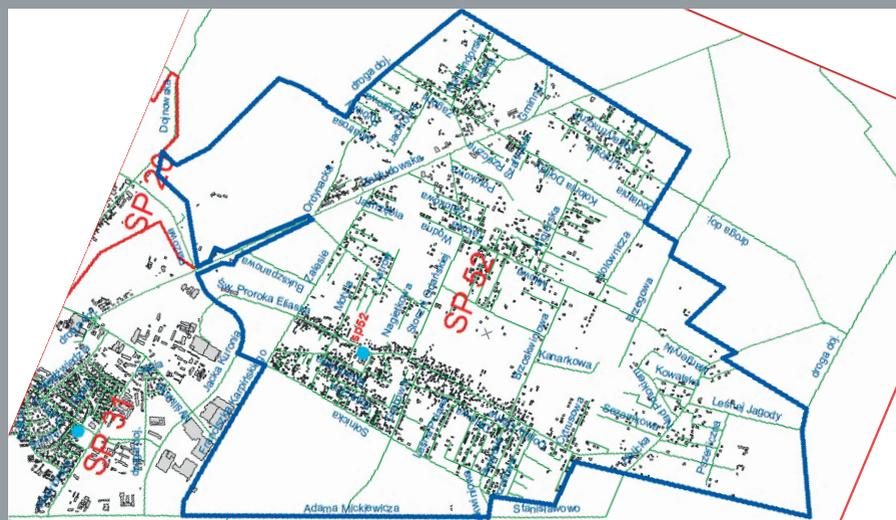


Szkoła Podstawowa Nr 52 im. dr Ireny Białówny

ul. Dojlidy Górne 48, 15-572 Białystok

OBWÓD OBEJMUJE ULICE:

Agawy, Albatrosa, Algebraczną, Ananasową, Astrów, Bajeczną, Berberysową, Browarową, Brzegową, Brzoskwińniową, Busolową, Cukiniową, Cumowniczą, Cytrusową, Cytrynową, Czereśniową, Daliową, Dodatnią, Dojlidy Górne, Dockerów, Dolina Stawów, Drzewną, Dzwonkową, Edukacyjną, Falową, Fiołkową, Fregatową, Funkcyjną, Geometryczną, Gminną, Goździkową, Górną, Grabową, Halicką, Helską, Hiacyntową, Holowniczą, Irysową, Jachtową, Jaskrów, Jastrzębią, Kadłubową, Kaktusową, Kameliową, Kapitańską, Kolonia Dojlidy, Kolorową, Komandorską, Koperkową, Kotwicową, Kowalską, Kraski, Krokusową, Kryniczną, Krzywą, Laurową, Leśnej Jagody, Leśnej Polany, Leśne Echa, Liniową, Logarytmiczną, Lubczykową, Maciejki, Macierzanki, Majową, Mandarynkową, Marynarską, Masztową, Matematyczną, Mazurską, Mewy, Michałowe Pole, Milową, Mnożną, Morską, Motylą, Nad Potokiem, Nagietkową, Nasienną, Nasturcjową, Niezapominajki, Oceaniczną, Okrętową, Oleandrów, Ordynacką, Ostróżki, Pagórkową, Paprociową, Pelargonii, Perłową, Pierwiastkową, Piracką, Pływaką, Pod Lasem, Podmokłą, Pokładową, Poranną, Portową, Posejdoną, Potokową, Poziomkową, Promową, Przelotową, Przepiórki, Pszeniczną, Rejsową, Rozmarynową, Ruczajową, Rybitwy, Rzeczną, Sasanki, Sezamkową, Sieciową, Sikorki, Skowronkową, Solnicką, Sterową, Stoczni Gdańskiej, Stokrotki, Strumykową, Szkwałową, Sztormową, Św. Grzegorza Peradze, Św. Jana Chrzyciela, Św. Proroka Eliasza, Tulipanową, Ułamkową, Waniliową, Wigierską, Wiosłową, Wodną, Wolińską, Wydmową, Zabłudowską, Zagórki, Zalesie, Zatokową, Zawilców, Zieloną, Zielone Jabłuszko, Żaglową, Żeglarską oraz część ulicy: Adama Mickiewicza (nr 115).

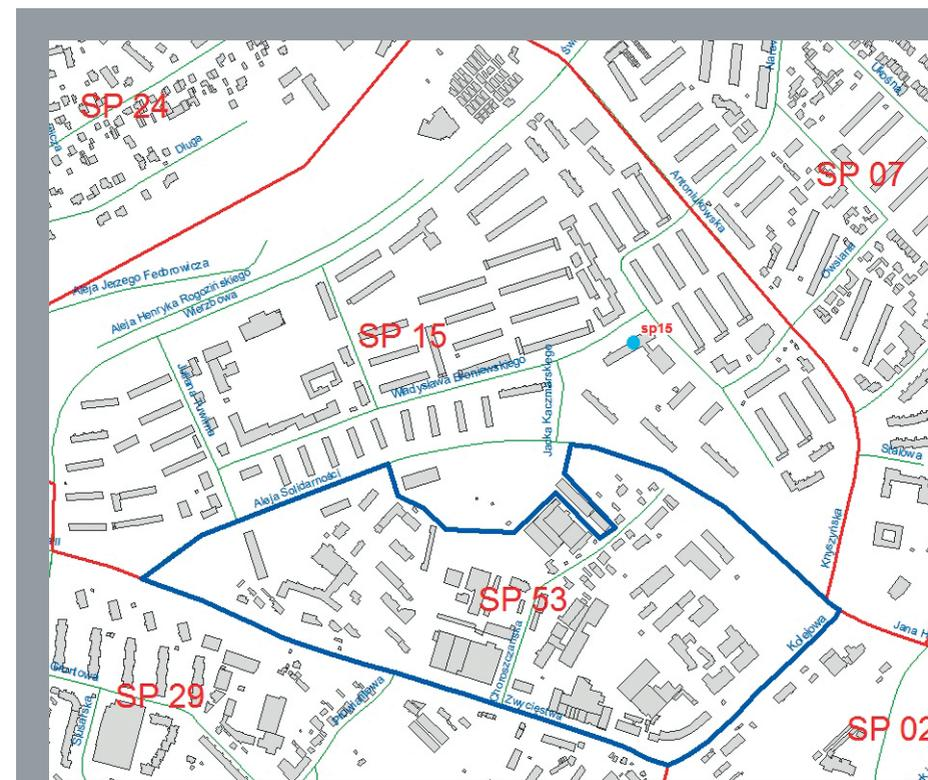


Zespół Szkół Ogólnokształcących Nr 2 Szkoła Podstawowa Nr 53 z Oddziałami Dwujęzycznymi

ul. Narewska 11, 15 - 840 Białystok

OBWÓD OBEJMUJE ULICE:

Choroszczańska oraz części ulic: Kolejowej (nr parzyste do 16), Zwycięstwa (nr parzyste 2 - 30/1).

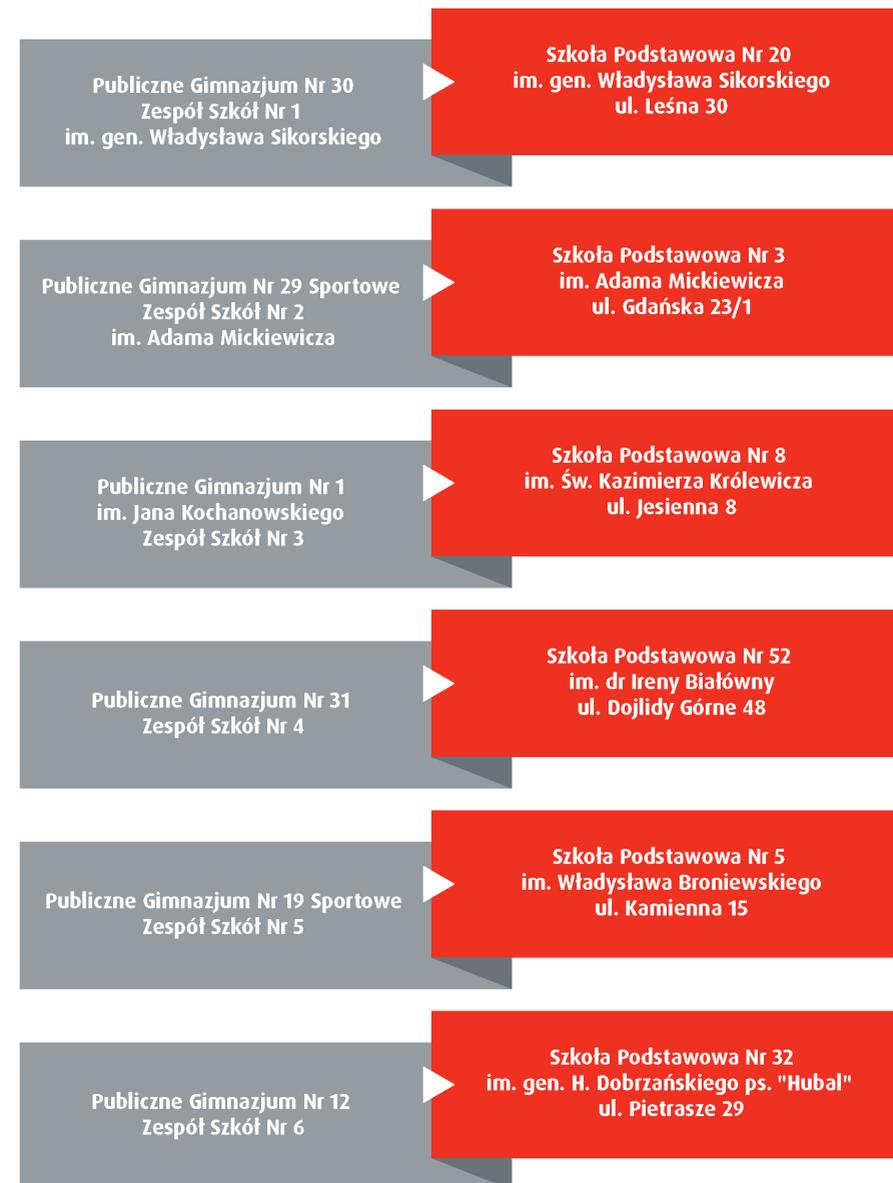


W myśl zapisów art. 127 ustawy z dnia 14 grudnia 2016 r. Przepisy wprowadzające ustawę – Prawo oświatowe (dz. U. Z 2017 r. Poz. 60), w dotychczas funkcjonujących gimnazjach likwiduje się klasę I, a w latach następnych kolejne klasy, zaś na rok szkolny 2017/2018 nie przeprowadza się postępowania rekrutacyjnego do klasy I dotychczasowego gimnazjum.

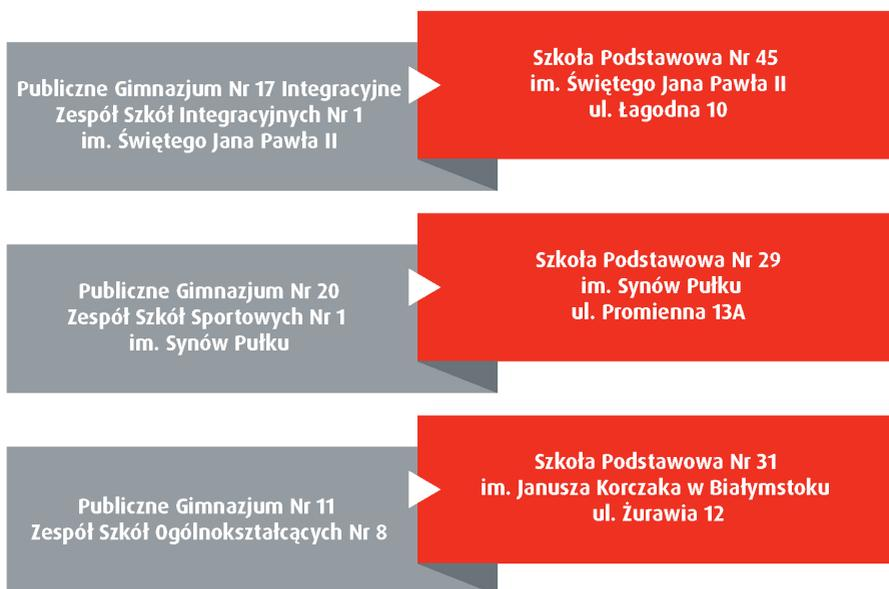
Miasto Białystok jest organem prowadzącym 24 publiczne gimnazja, w tym 23 publiczne gimnazja dla młodzieży i jedno publiczne gimnazjum dla dorosłych.

OD 1 WRZEŚNIA 2017 ROKU PRZEKSZTAŁCENIU ULEGNIE:

◆ 9 gimnazjów funkcjonujących w zespołach szkół ze szkołą podstawową:



GIMNAZJA SCHEMAT PRZEKSZTAŁCEŃ



3 gimnazja funkcjonujące w zespołach szkół z liceami gólnokształcącymi:



GIMNAZJA SCHEMAT PRZEKSZTAŁCEŃ

11 gimnazjów funkcjonujących samodzielnie:



**GIMNAZJA
SCHEMAT PRZEKSZTAŁCEŃ**

Publiczne Gimnazjum Nr 16
im. Błogosławionego ks. Michała Sopoćki

Szkoła Podstawowa Nr 42
ul. Sokóleka 1

Publiczne Gimnazjum Nr 13
im. św. Królowej Jadwigi

Szkoła Podstawowa Nr 33
ul. Piastowska 3D

Publiczne Gimnazjum Nr 9
im. 2 Korpusu PSZ na Zachodzie

Szkoła Podstawowa Nr 24
z Oddziałami Dwujęzycznymi
ul. Antoniuk Fabryczny 5/7

Publiczne Gimnazjum Nr 6
z Oddziałami Dwujęzycznymi
im. Seweryna Nowakowskiego

Szkoła Podstawowa Nr 12
im. Zygmunta Glogera
ul. Komisji Edukacji Narodowej 1A

Publiczne Gimnazjum Nr 18
im. króla Stefana Batorego

Szkoła Podstawowa Nr 48
ul. Magnoliowa 13



Urząd Miejski w Białymstoku
ul. Słonimska 1, 15-950 Białystok
Infolinia: 85 879 79 79

www.bialystok.pl